



Strandavegur (643) í Arneshreppi

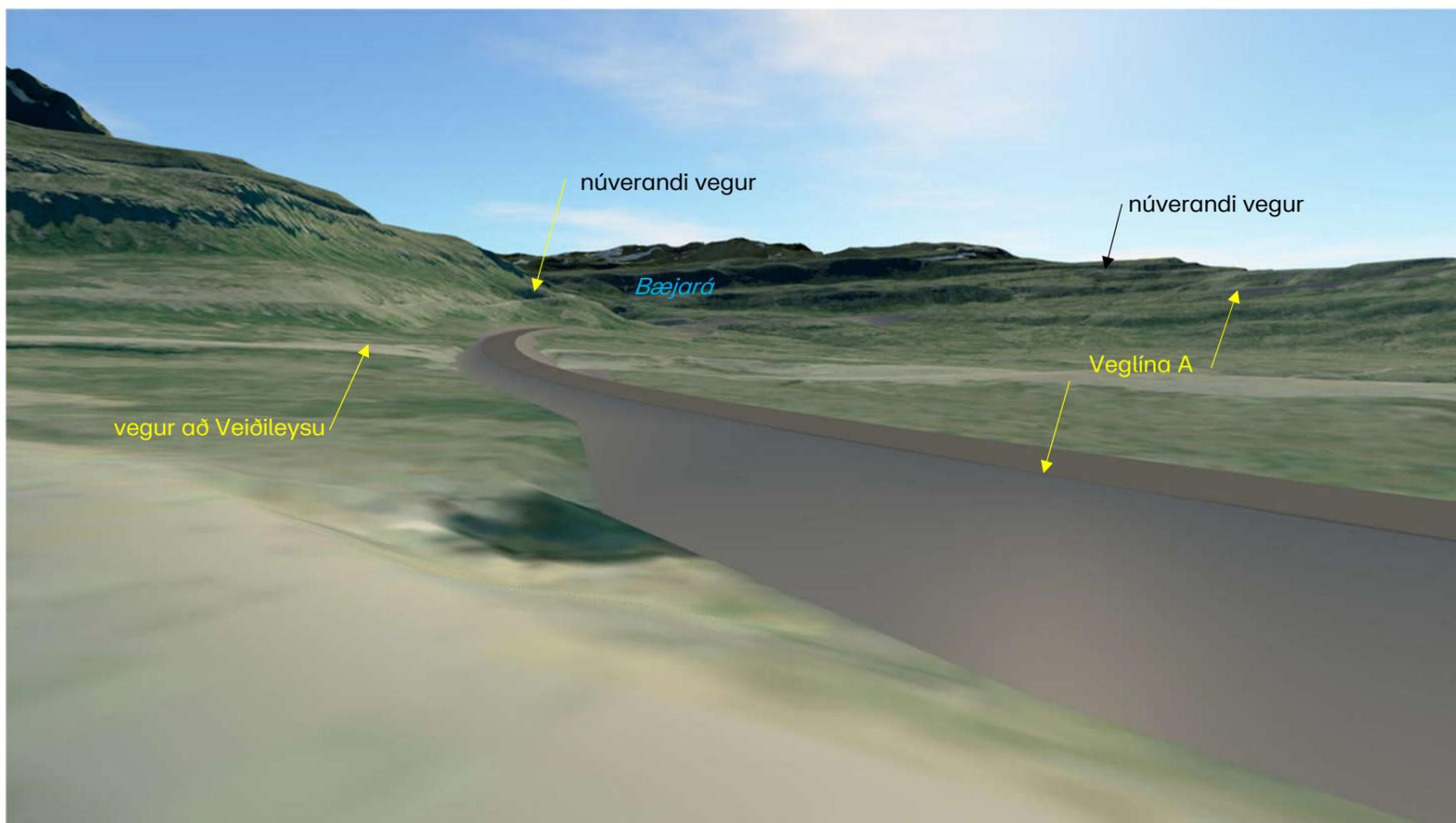
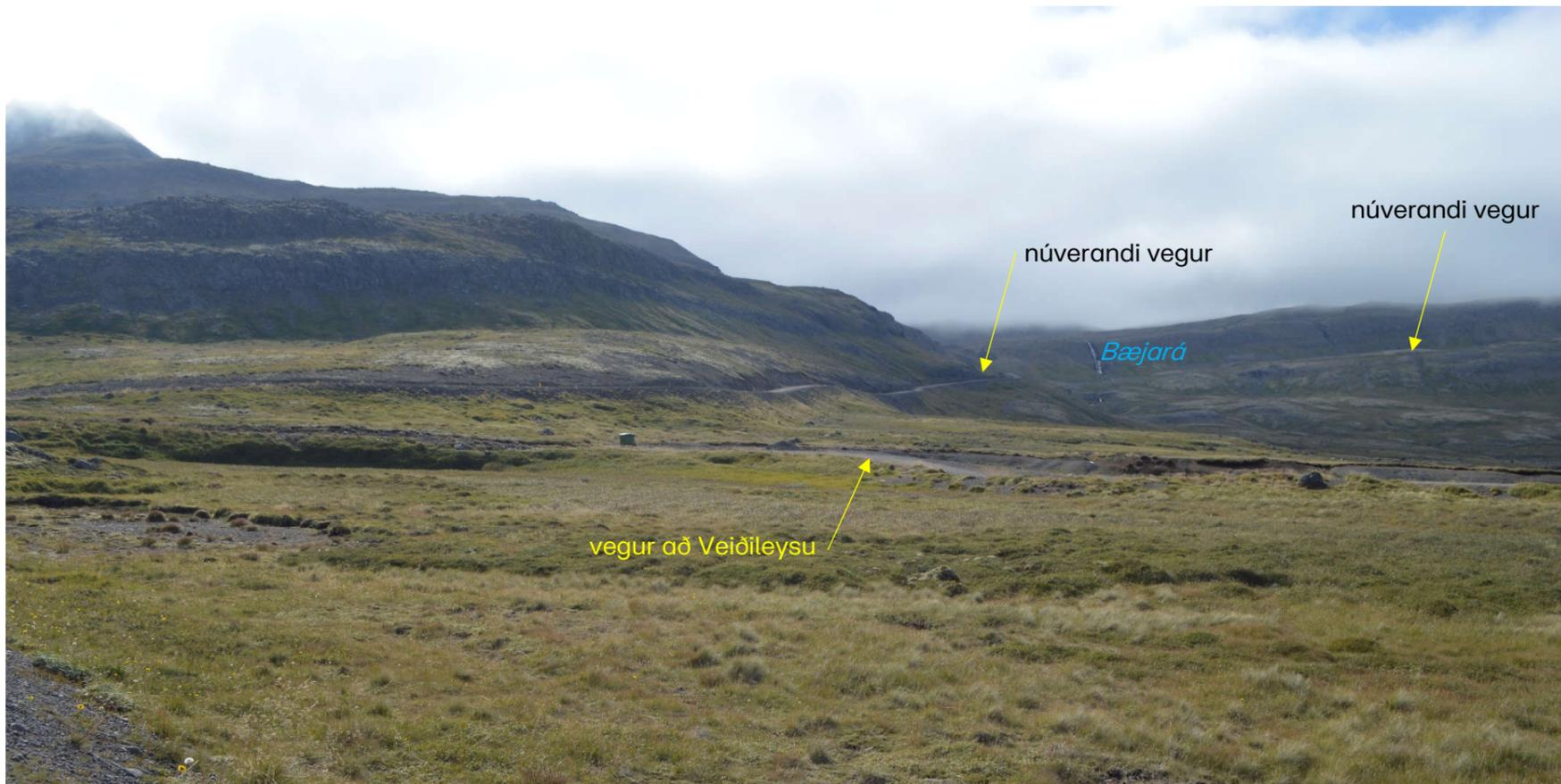
Um Veiðileysuháls, Kráká - Kjósará

Viðauki 9 – Ljósmyndir og þrívíddarmyndir sem sýna ásýnd að loknum
----- framkvæmdum

Ljósmyndir: Náttúrustofa Vestfjarða, þrívíddarmyndir: Vegagerðin

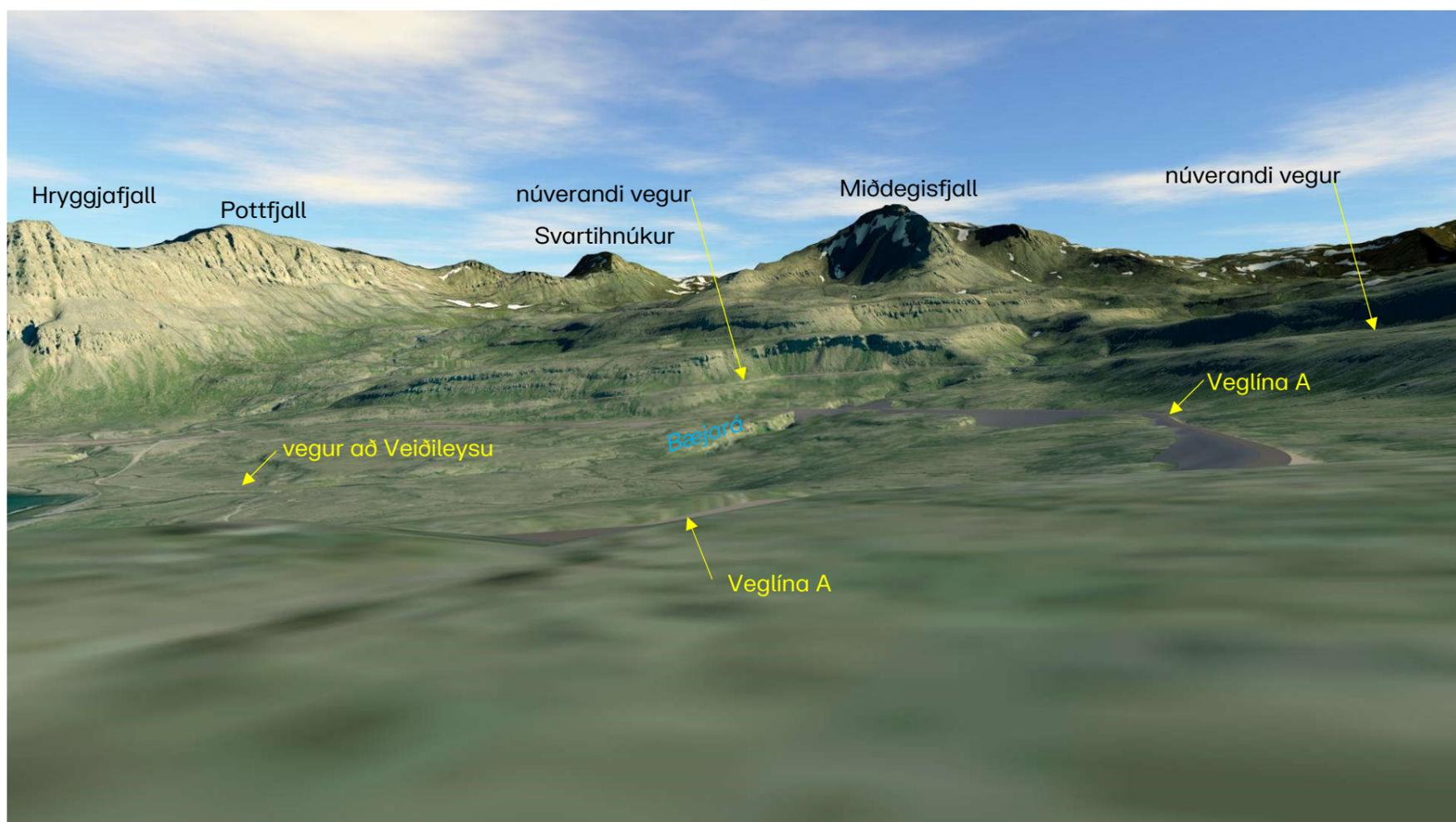
Útgefið 25.10.2022

1 Myndir teknar af jörðu niðri og þrívíddarmyndir af veglínu A frá sömu sjónarhornum



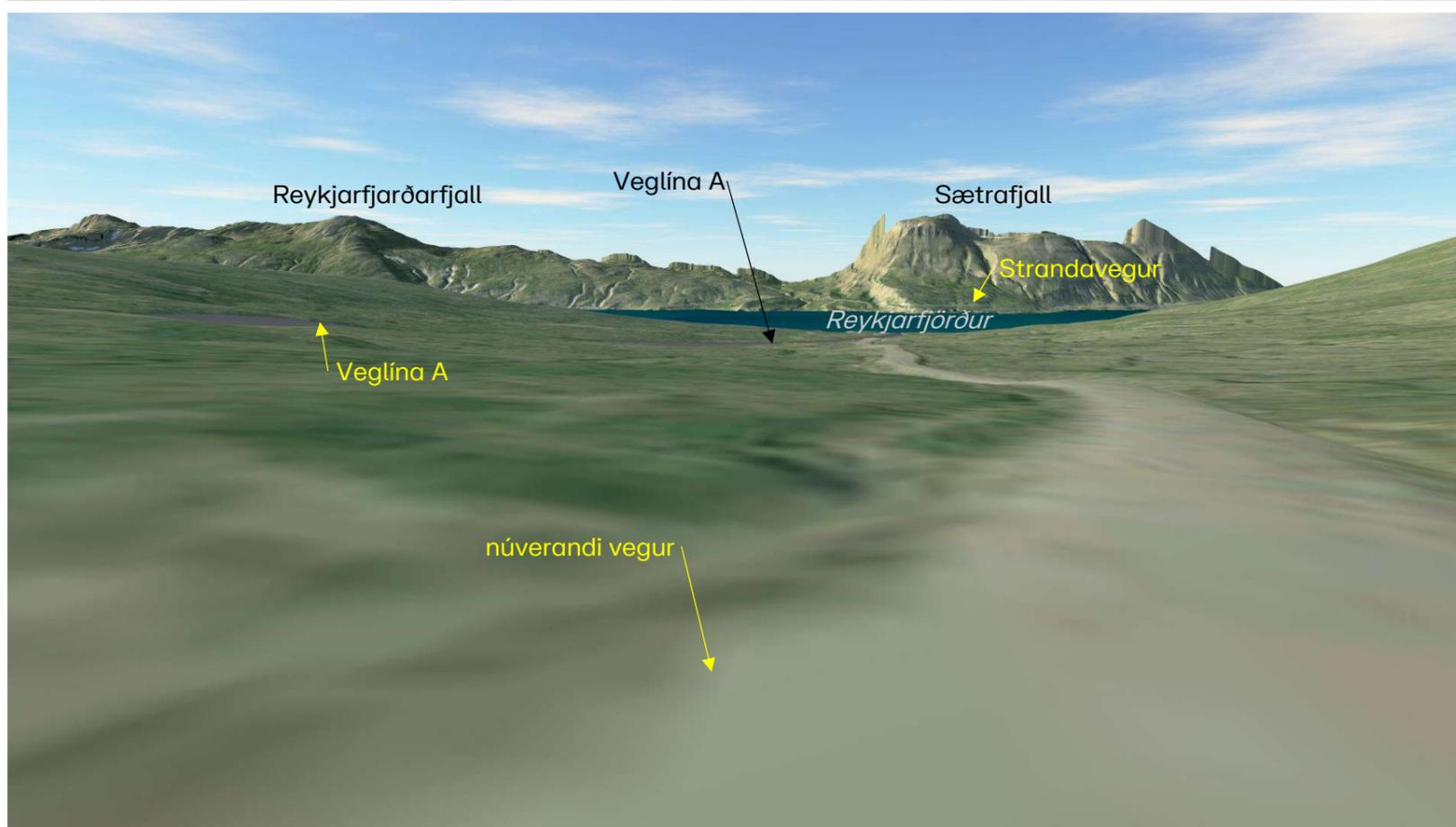
↑ Mynd 1

Horft til hækkandi stöðva frá stöð 580 á Krákumel í Veiðileysufirði. Mynd: NAVE/HBA. Þrívíddarmynd: GIG/VG.



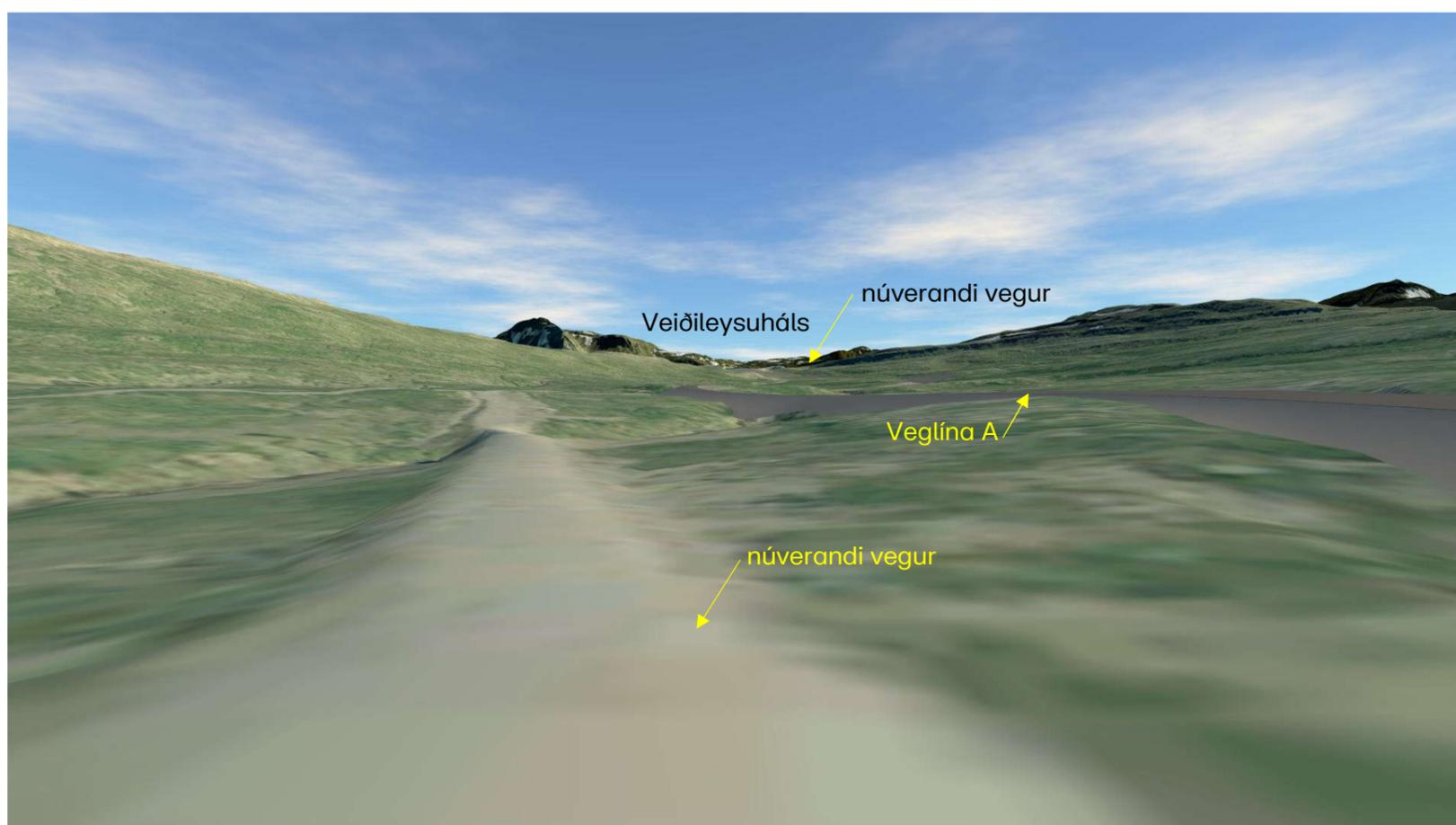
↑ Mynd 2

Horft til baka yfir Veiðileysufjörð frá stöð 3440 á Veiðileysuhálsi. Mynd: NAVE/HBA. Þrívíddarmynd: GIG/VG.



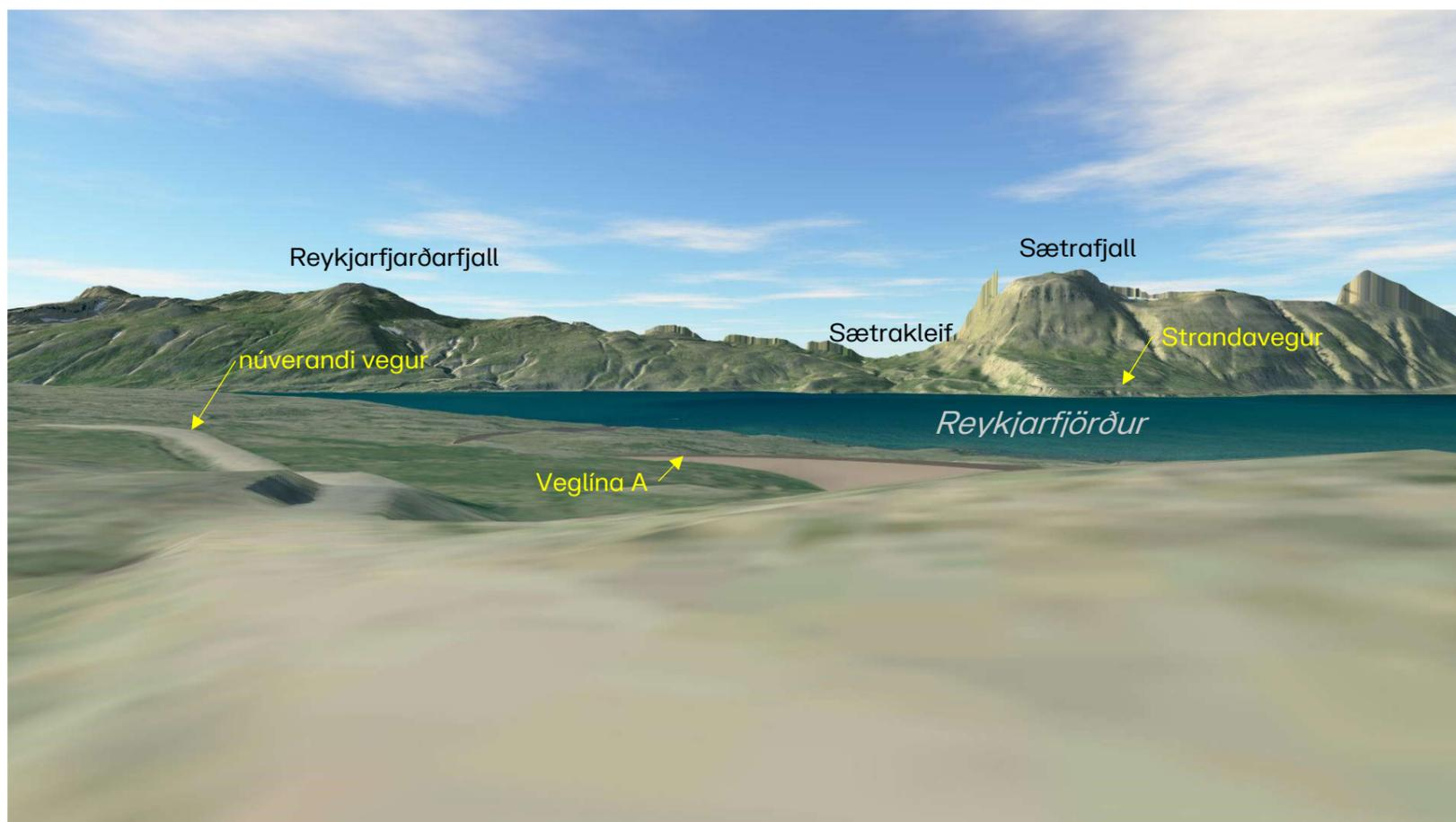
↑ Mynd 3

Horft í átt að Kúvíkum frá stöð 4720. Mynd: NAVE/HBA. Þrívíddarmynd: GIG/VG.



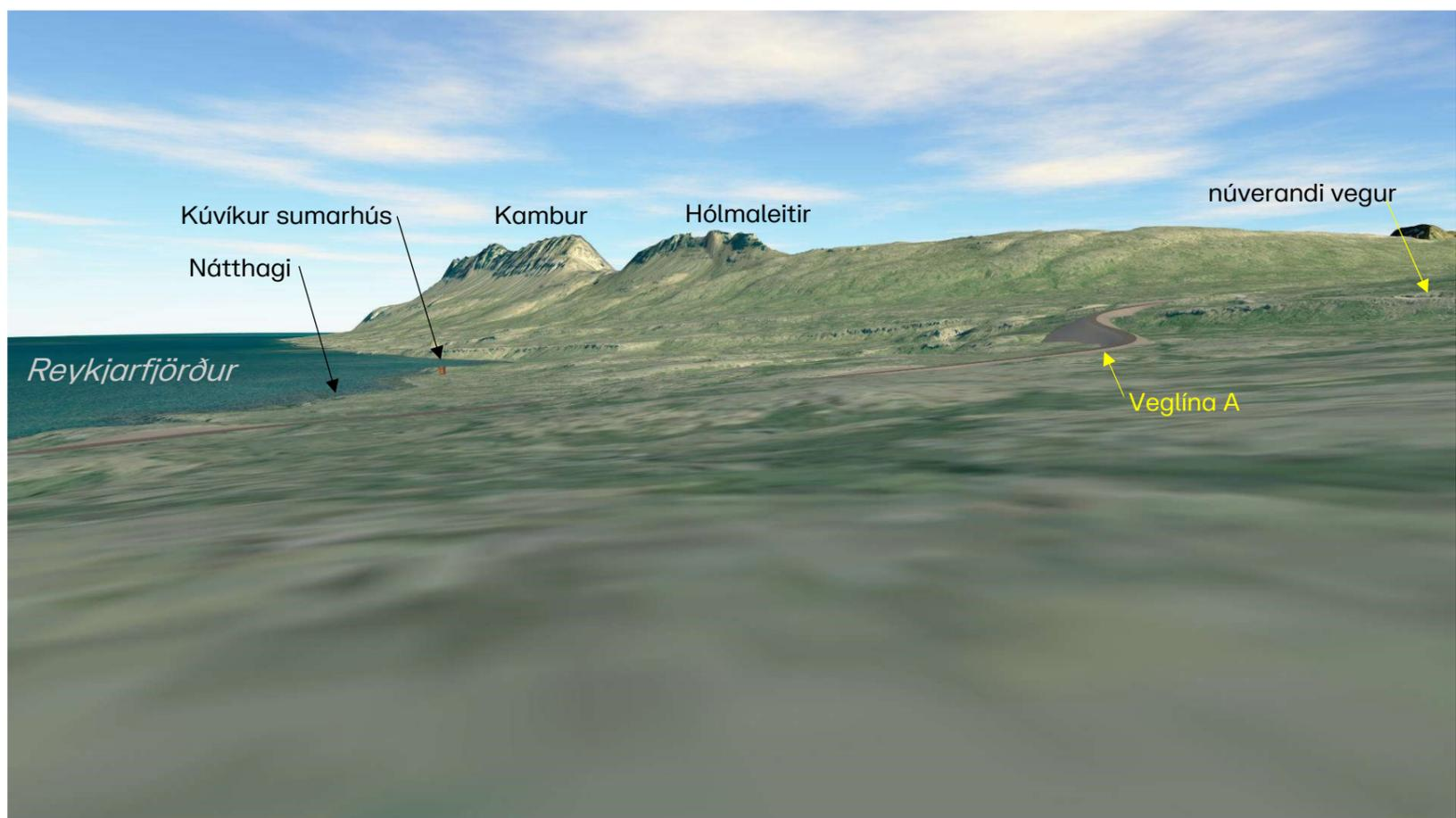
↑ Mynd 4

Horft upp á Veiðileysuhálsinn frá stöð 5860. Mynd: NAVE/HBA. Þrívíddarmynd: GIG/VG.



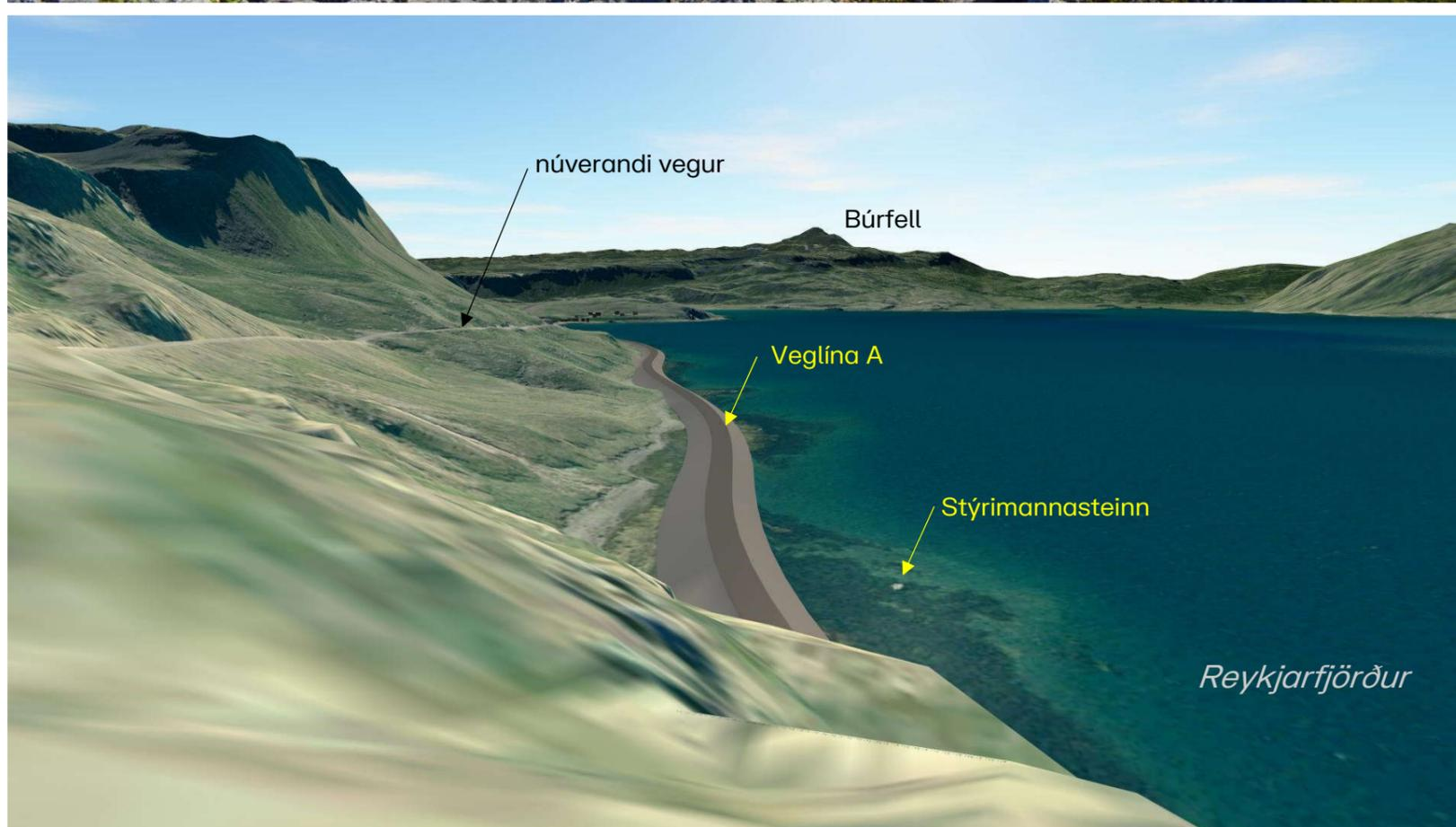
↑ Mynd 5

Útsýni frá stöð 5940 í Kúvíkurdal að Stekkjarvík. Mynd: NAVE/HBA Þrívíddarmyndir: GIG/VG.




↑ Mynd 6

Útsýni frá stöð 6840 að Nátthaga, Kúvíkum og Kúvíkurdal. Mynd: NAVE/HBA Þrívíddarmynd: GIG/VG.



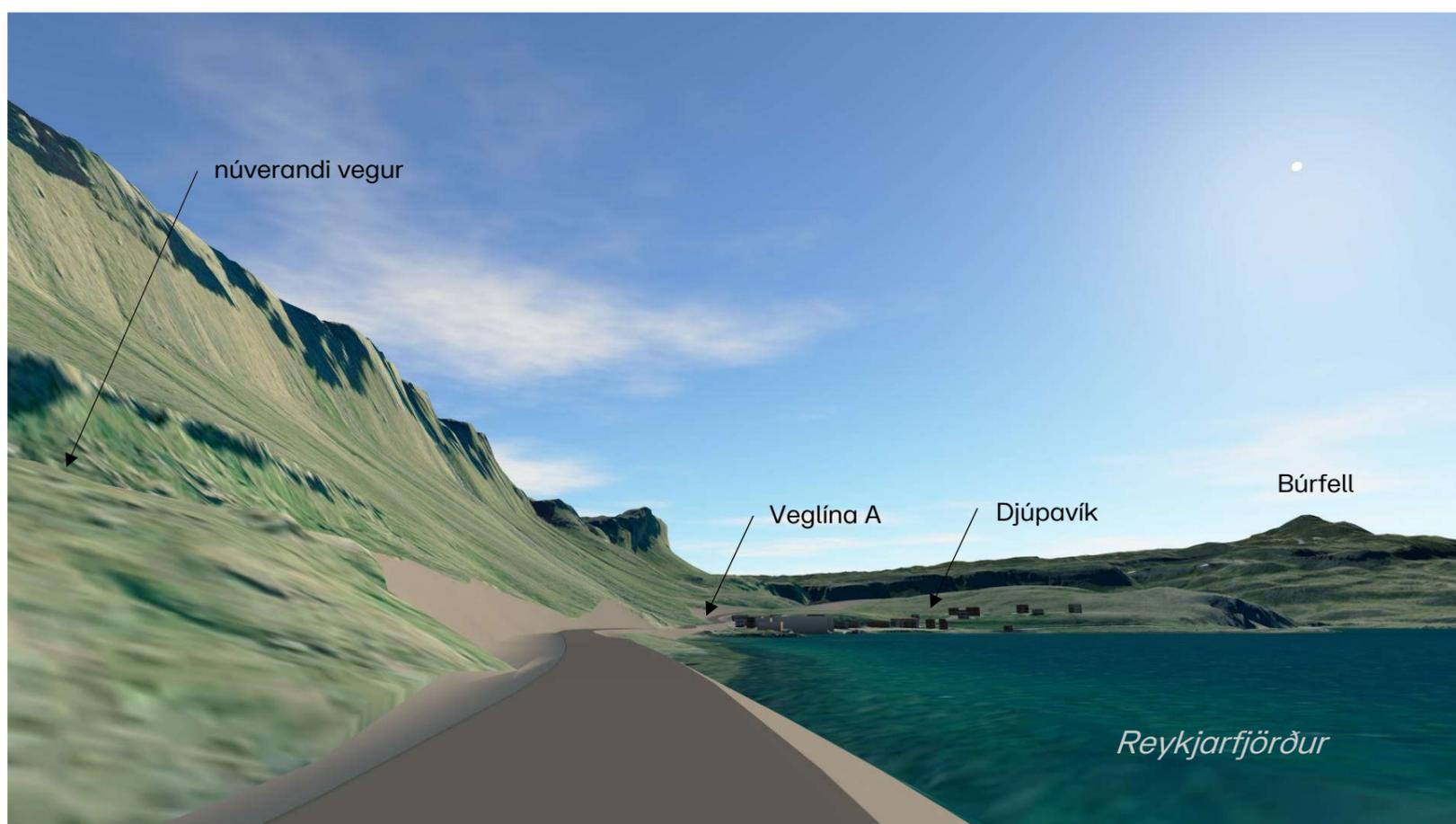
↑ Mynd 7

Horft inn Reykjarfjörð frá stöð 8280 Hvammur fremst og Stýrimannasteinn sést neðst á mynd. Mynd: NAVE/HBA. Prívíddarmynd: GIG/VG.




↑ **Mynd 8**

Horft út Reykjarfjörð frá stöð 8960. Mynd: NAVE/HBA. Þrívíddarmynd: GIG/VG.



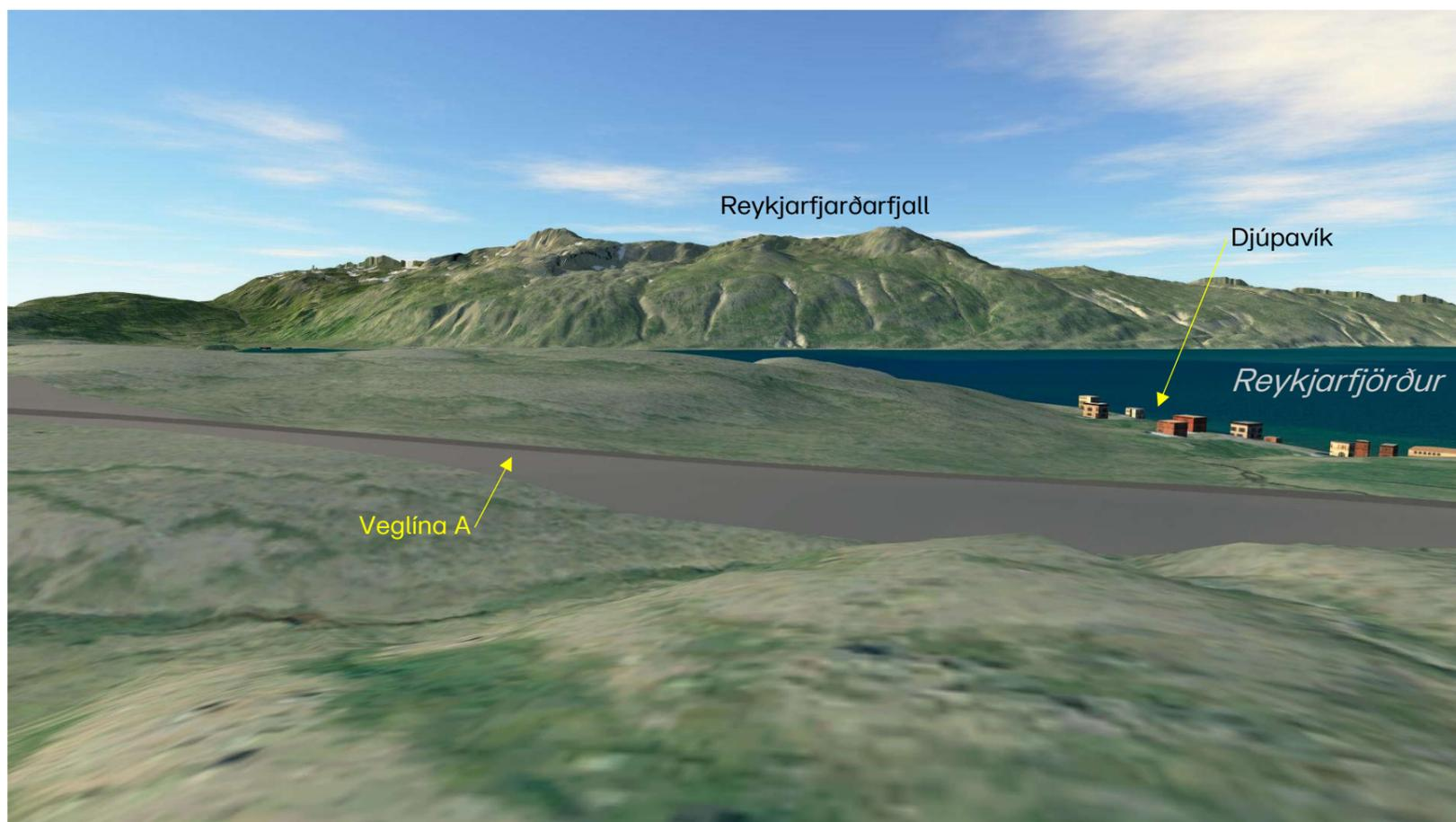
↑ Mynd 9

Horft inn Reykjarfjörð frá stöð 9400. Mynd: NAVE/HBA. Þrívíddarmynd: GIG/VG.



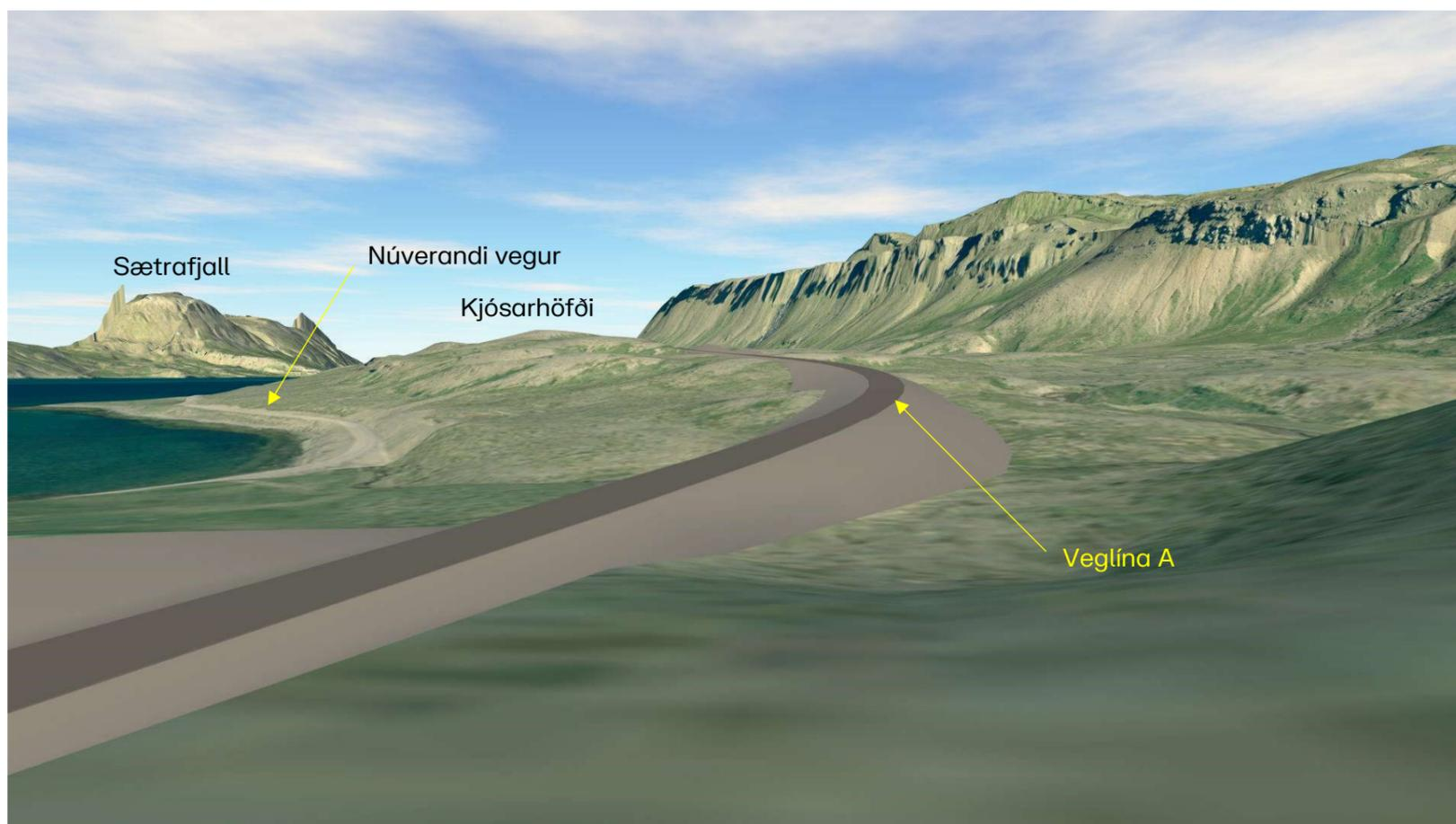
↑ Mynd 10

Horft út Reykjarfjörð frá stöð 10000 á Djúpavík. Mynd: NAVE/HBA. Prívíddarmynd: GIG/VG.



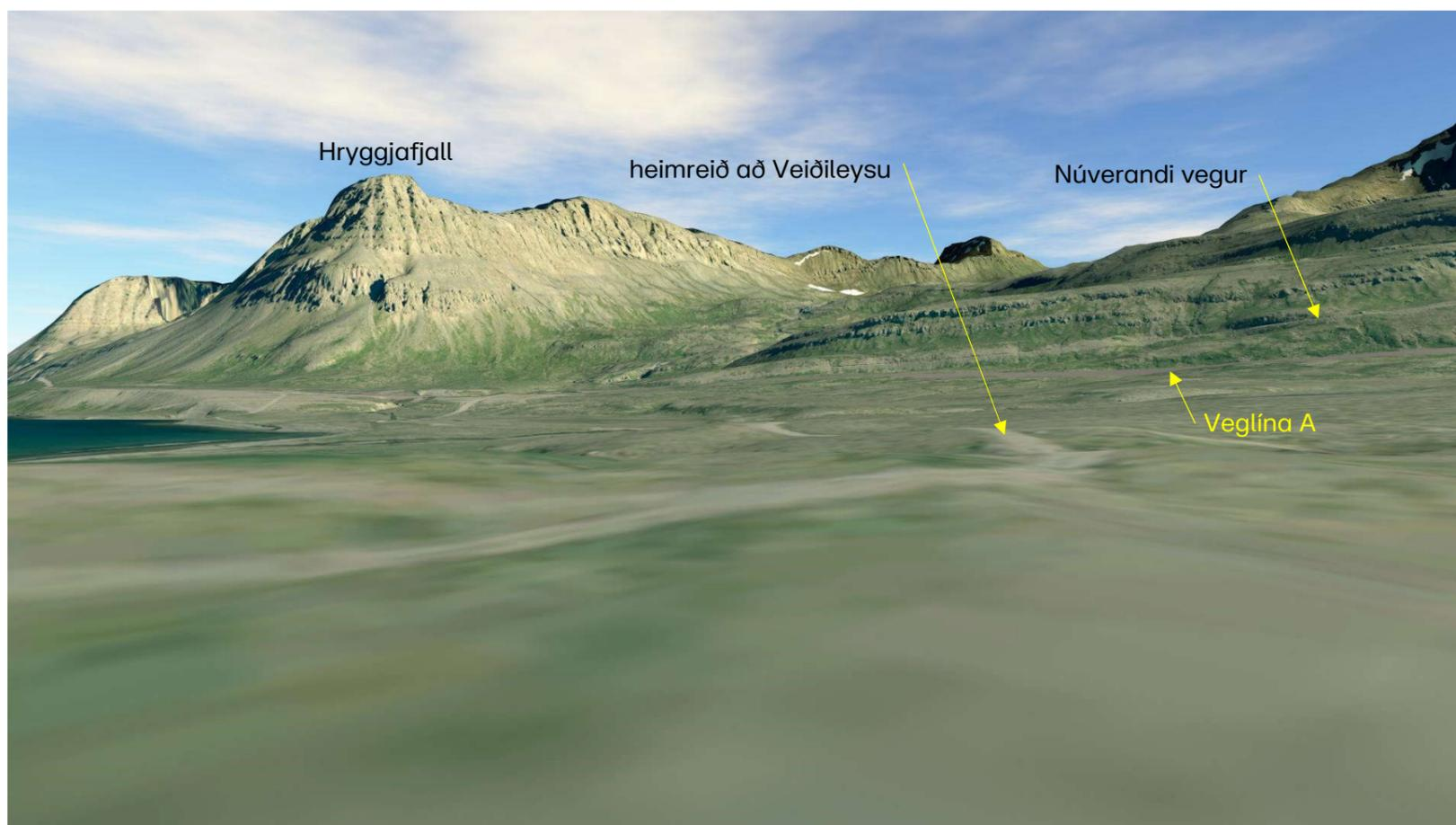
↑ Mynd 11

Horft í átt að Djúpavík og Kjósarhöfða frá stöð 10500. Mynd: NAVE/HBA. Þrívíddarmynd: GIG/VG.



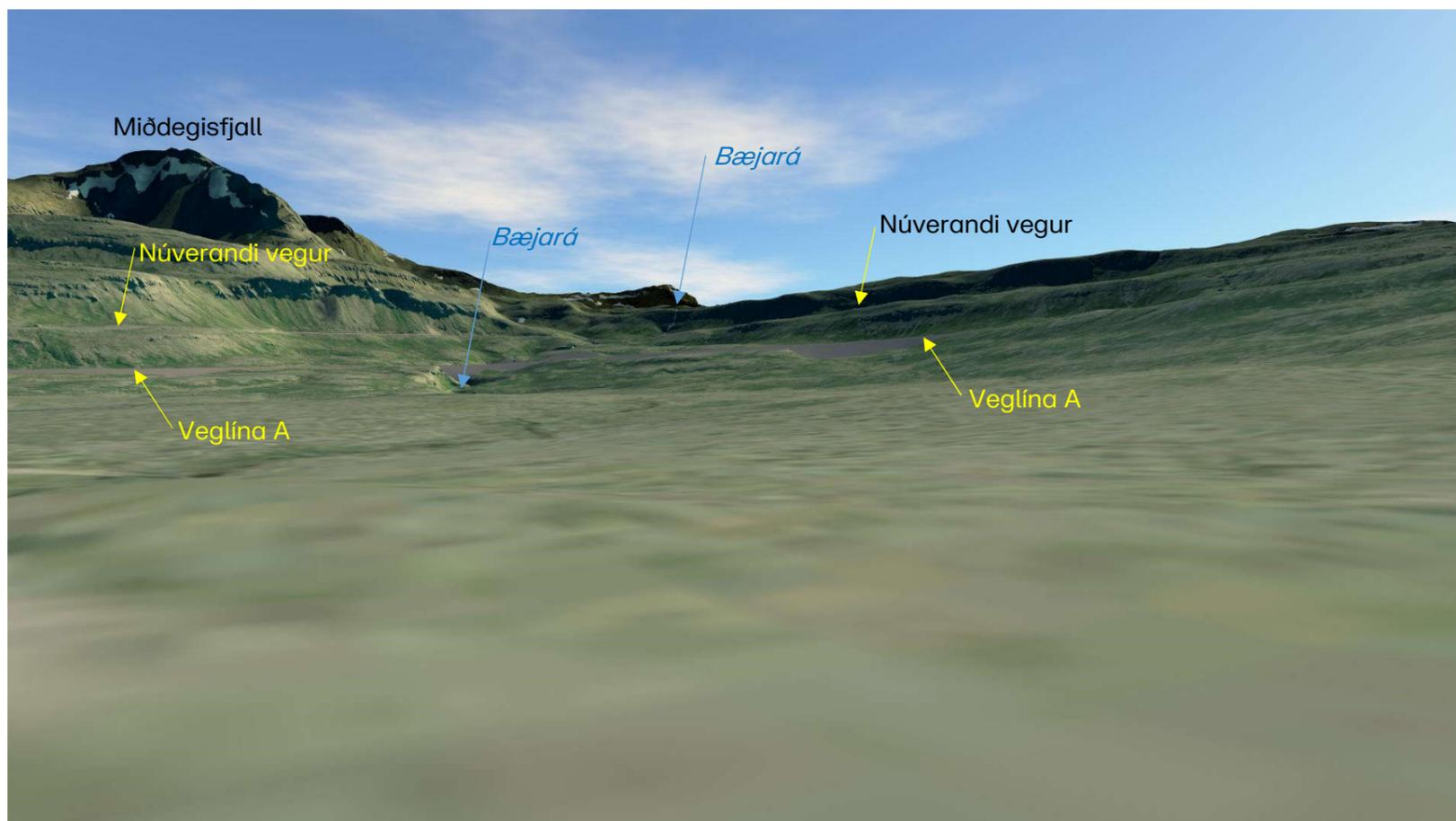
↑ **Mynd 12**

Horft í átt að Kjósarhöfða frá stöð 11400, nálægt enda framkvæmdasvæðis í Kjósarvík. Mynd: NAVE/HBA. Þrívíddarmynd: GIG/VG.



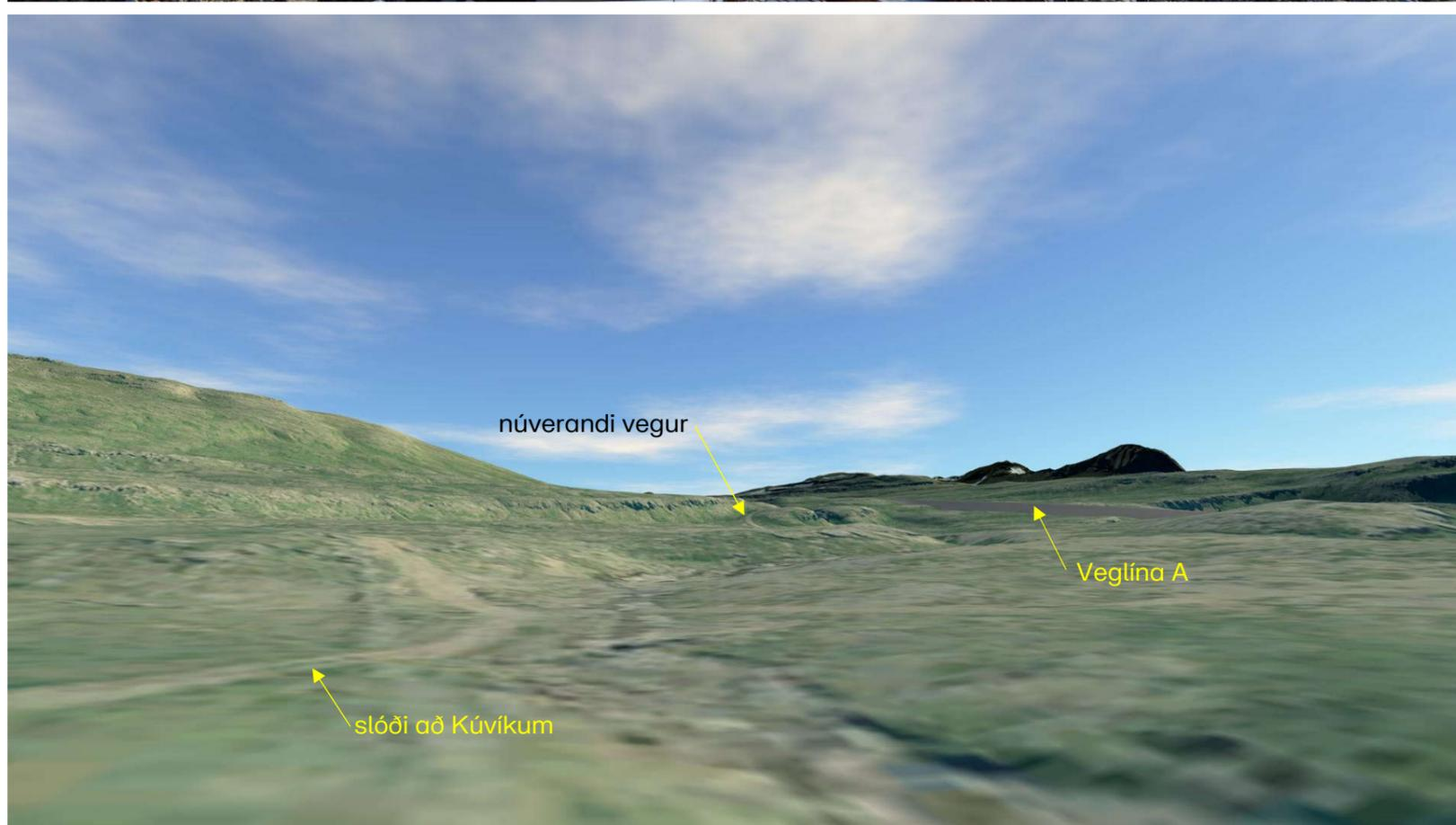

↑ **Mynd 13**

Útsýni frá sumarhúsi í Veiðileysu í átt að framkvæmdasvæði. Mynd: NAVE/HBA. Þrívíddarmynd: GIG/VG.





↑ **Mynd 14**

Séð yfir hluta svæðisins frá sumarhúsinu á Veiðileysu. Mynd: NAVE/HBA. Þrívíddarmynd: Guðmundur Ingi Guðmundsson/VG.



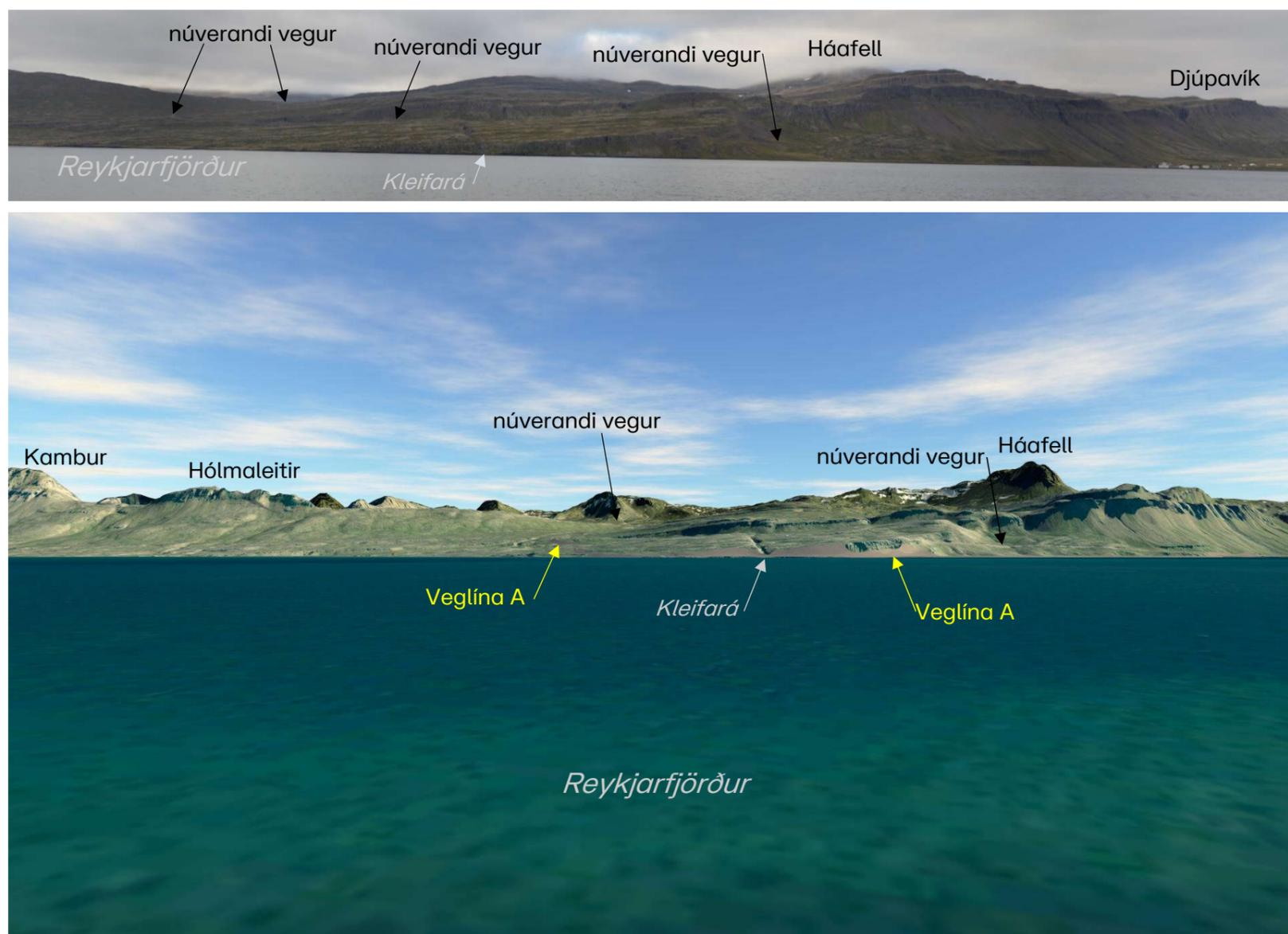
↑ Mynd 15

Útsýni frá sumarhúsi við Kúvíkur. Mynd: NAVE/HBA. Þrívíddarmynd: Guðmundur Ingi Guðmundsson/VG.



↑ Mynd 16

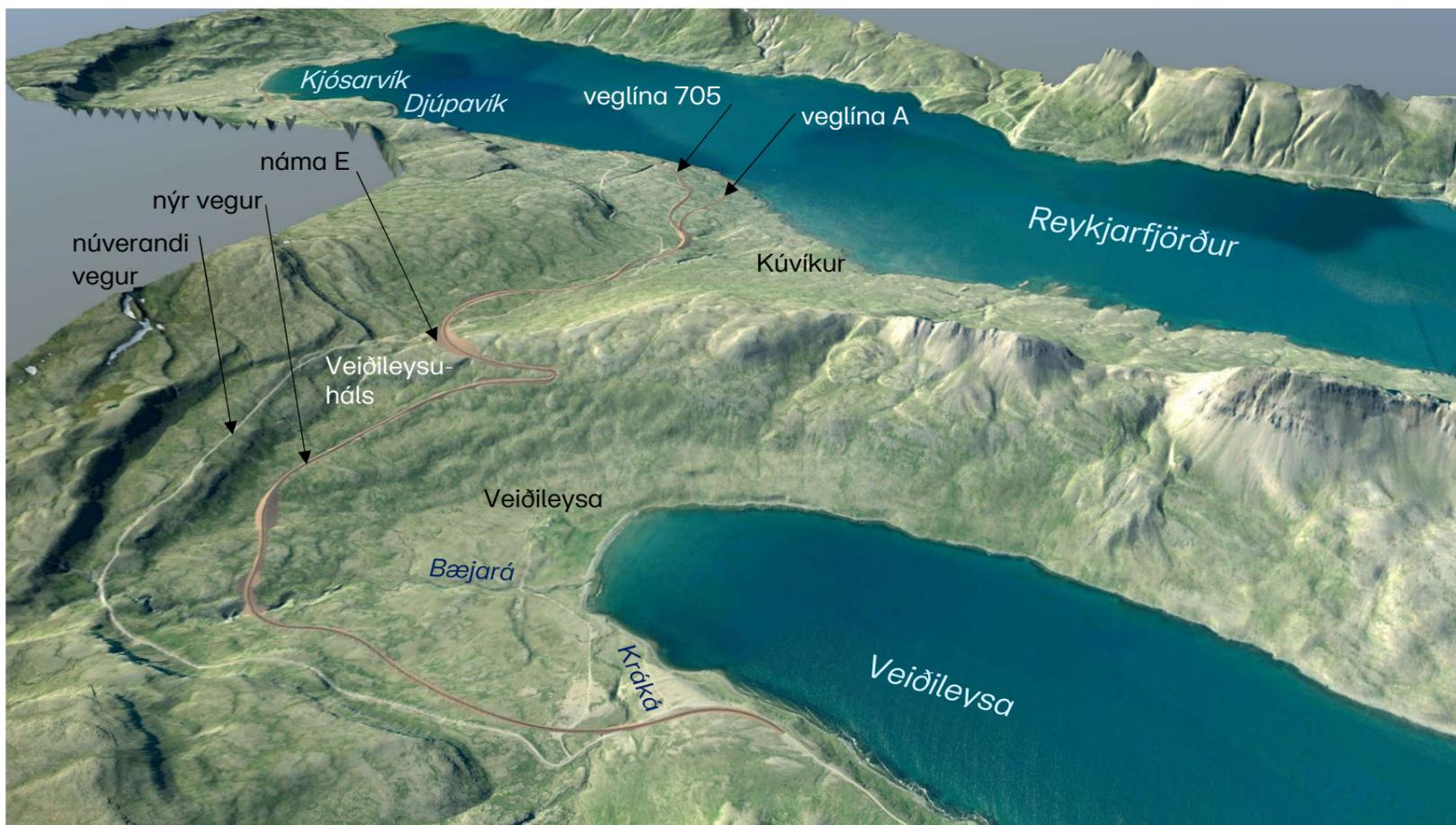
Útsýni frá Hótel Djúpavík. Mynd: NAVE/HBA. Þrívíddarmynd: Guðmundur Ingi Guðmundsson/VG.



↑ Mynd 17

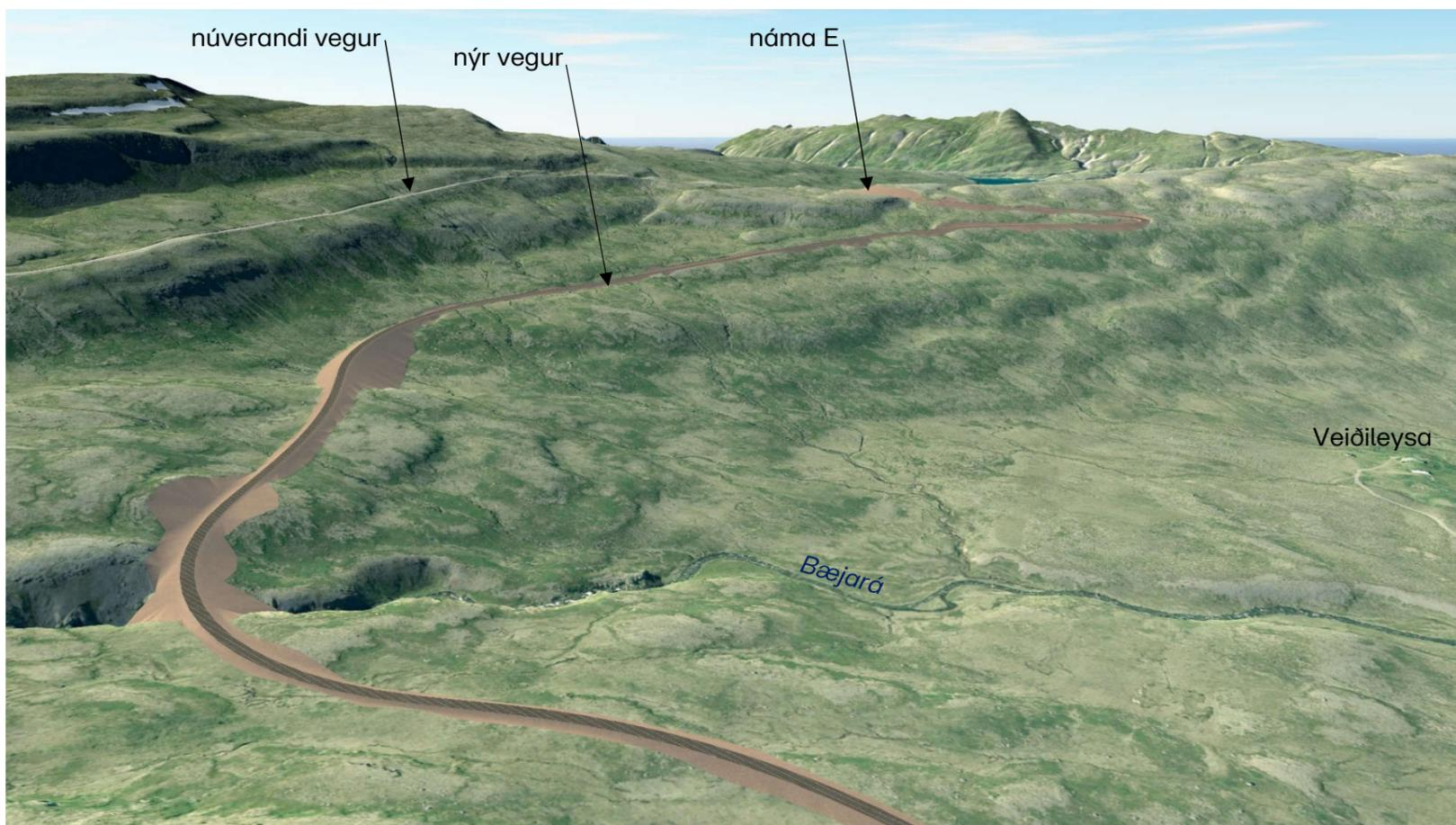
Útsýni yfir Reykjarfjörð frá Naustvík. Mynd: NAVE/HBA. Þrívíddarmynd: Guðmundur Ingi Guðmundsson/VG.

2 Skáloftmyndir teknar úr hæð yfir jörðu af veglínu A og veglínu 705



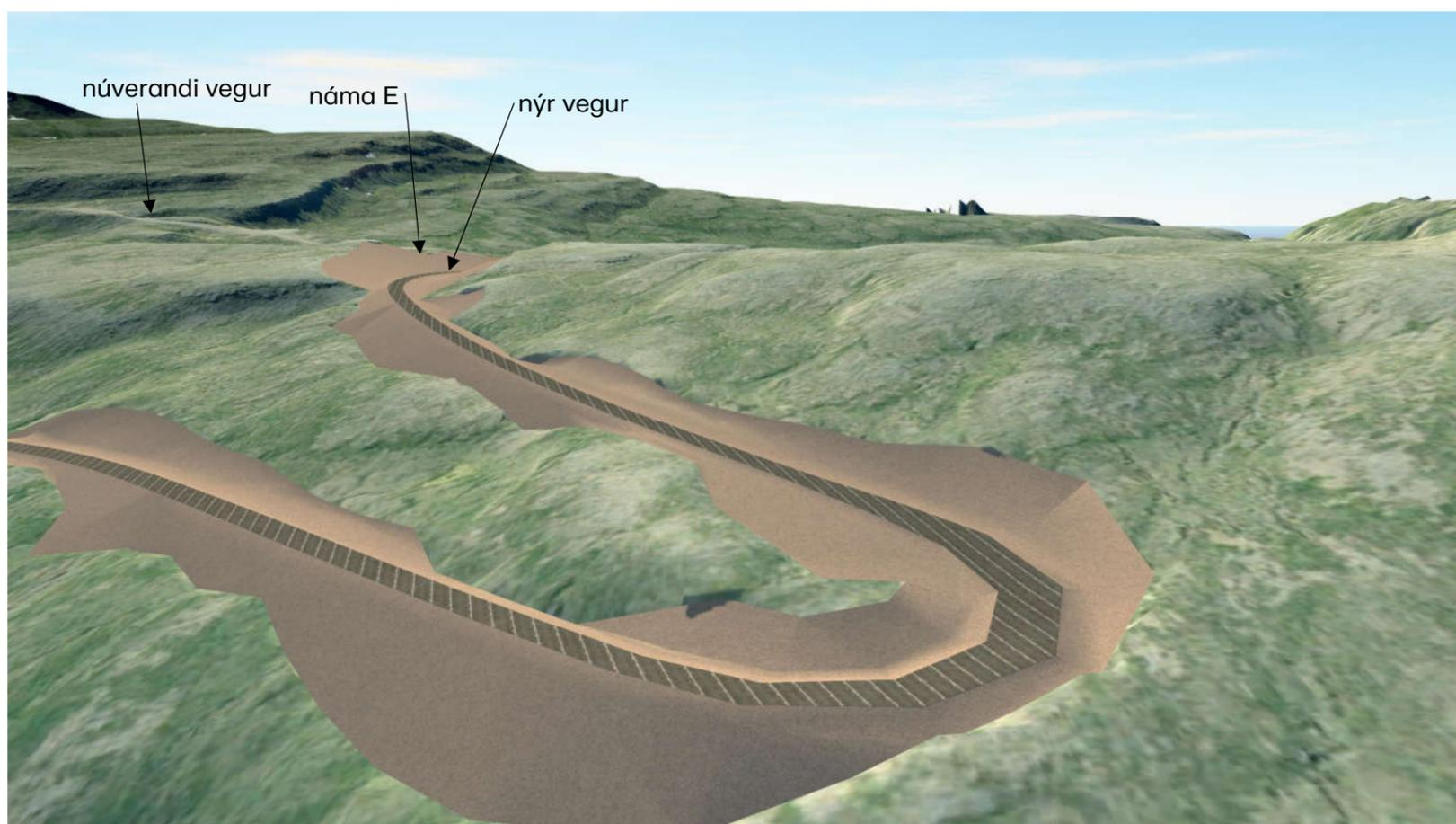
↑ Mynd 18

Nýr vegur um Veiðileysuháls. Þrívíddarmynd: Margrét Ósk Aronsdóttir/VG.



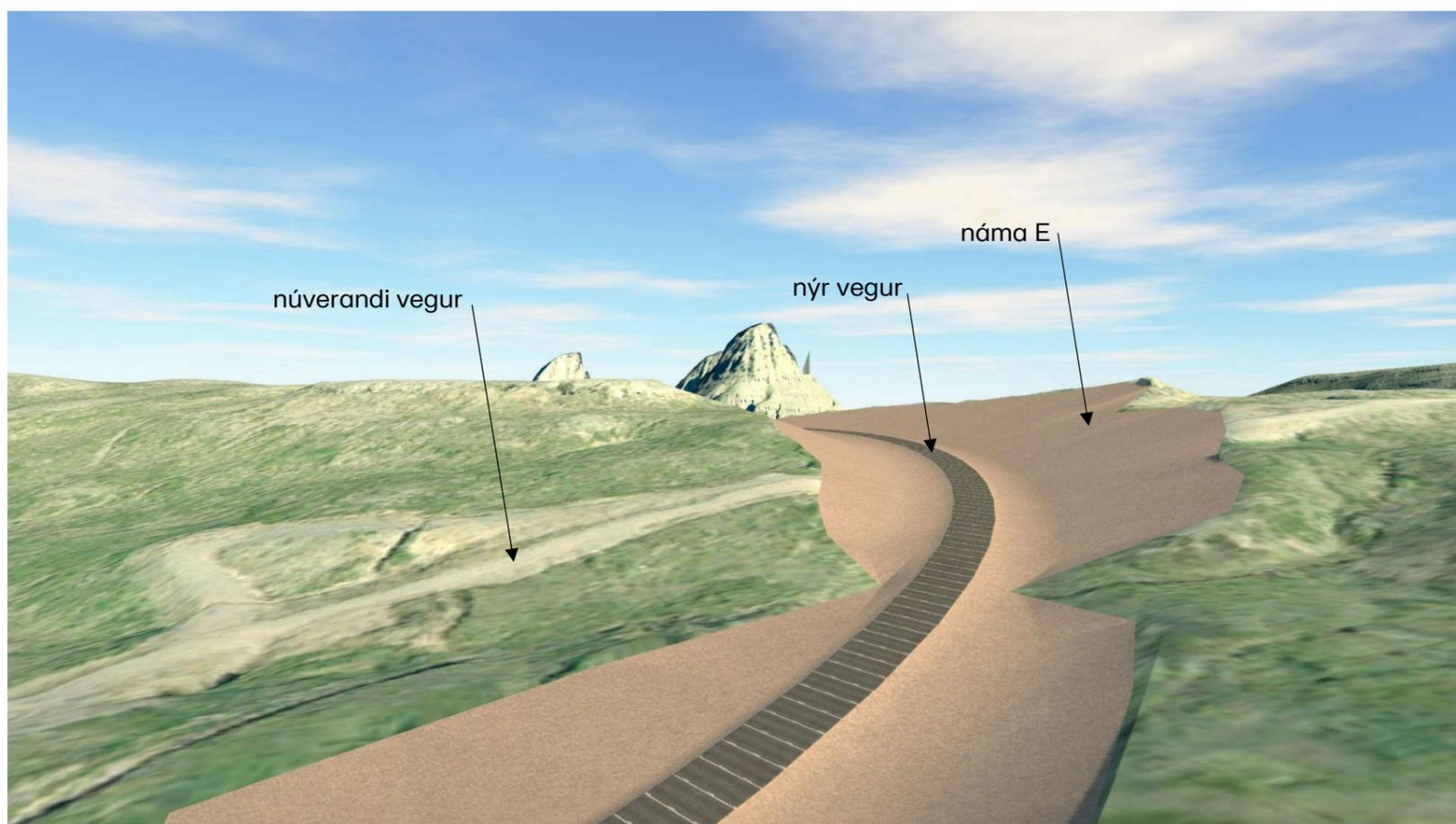
↑ Mynd 19

Nýr vegur í Veiðileysufirði. Þrívíddarmynd: MÓA/VG.



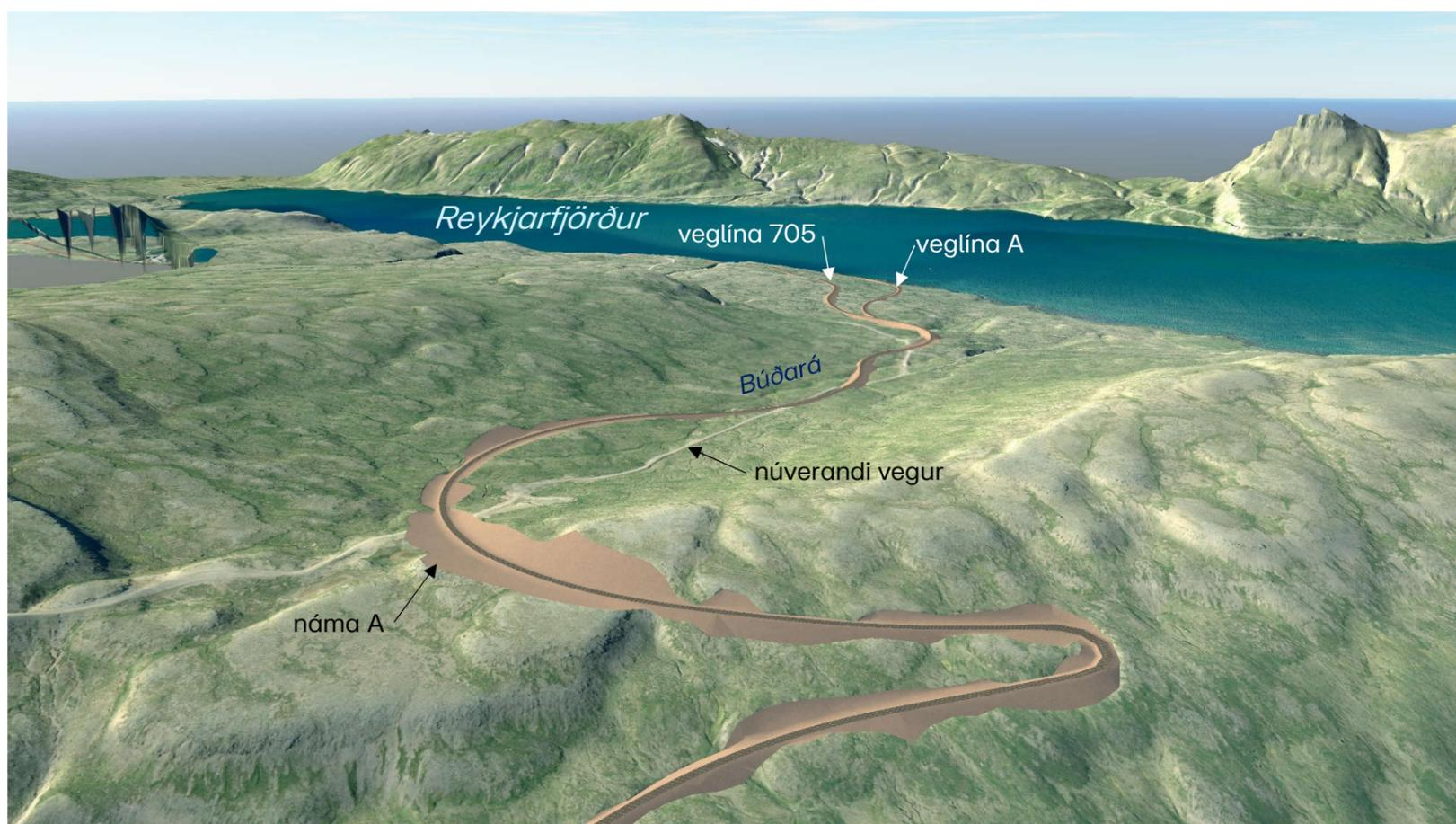
↑ Mynd 20

Nýr vegur um Veiðileysuháls. Þrívíddarmynd: MÓA/VG.



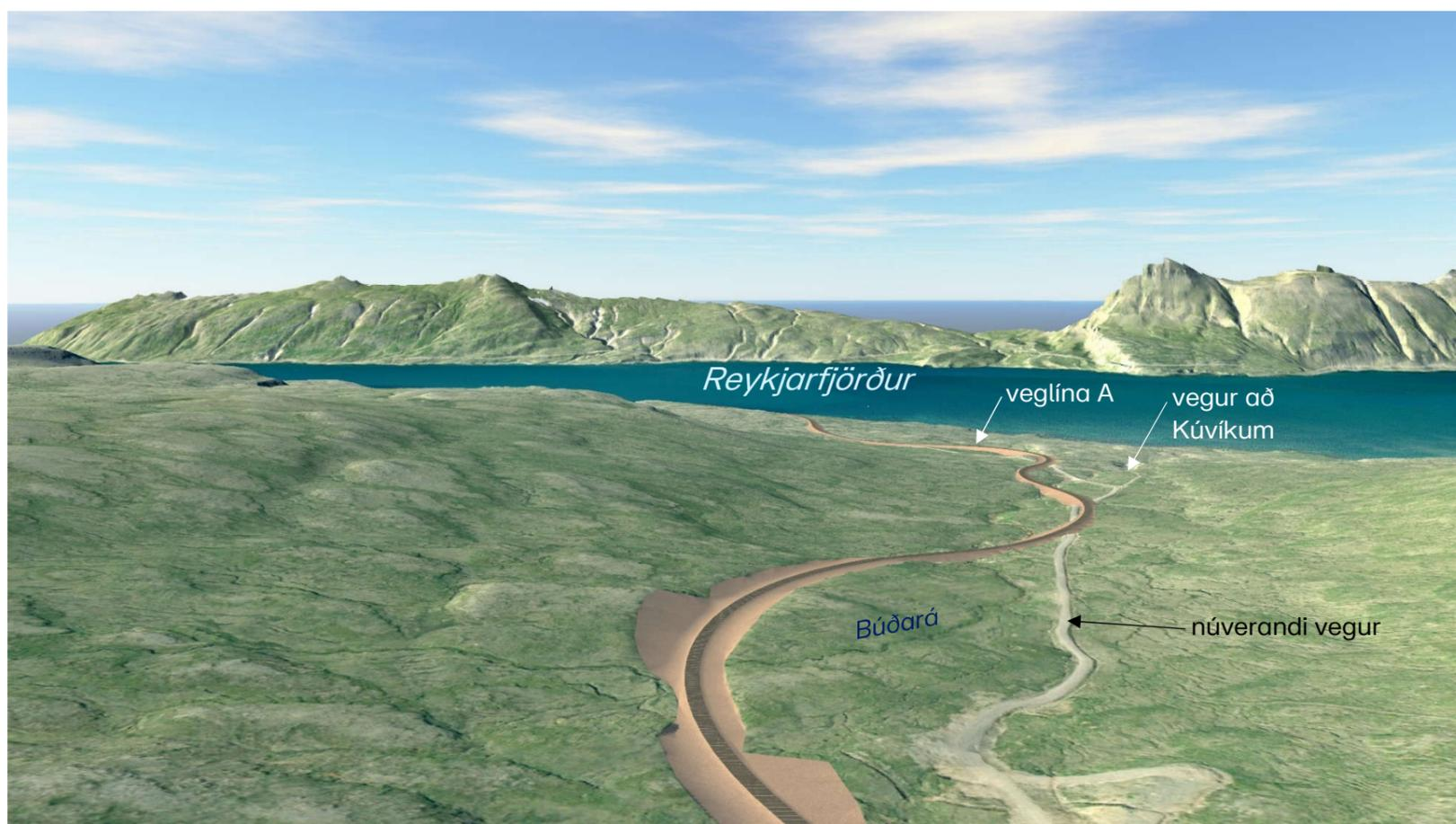
↑ Mynd 21

Skering eða náma E í Veiðileysuhálsi, horft úr Kúvíkurdal. Þrívíddarmynd: MÓA/VG.



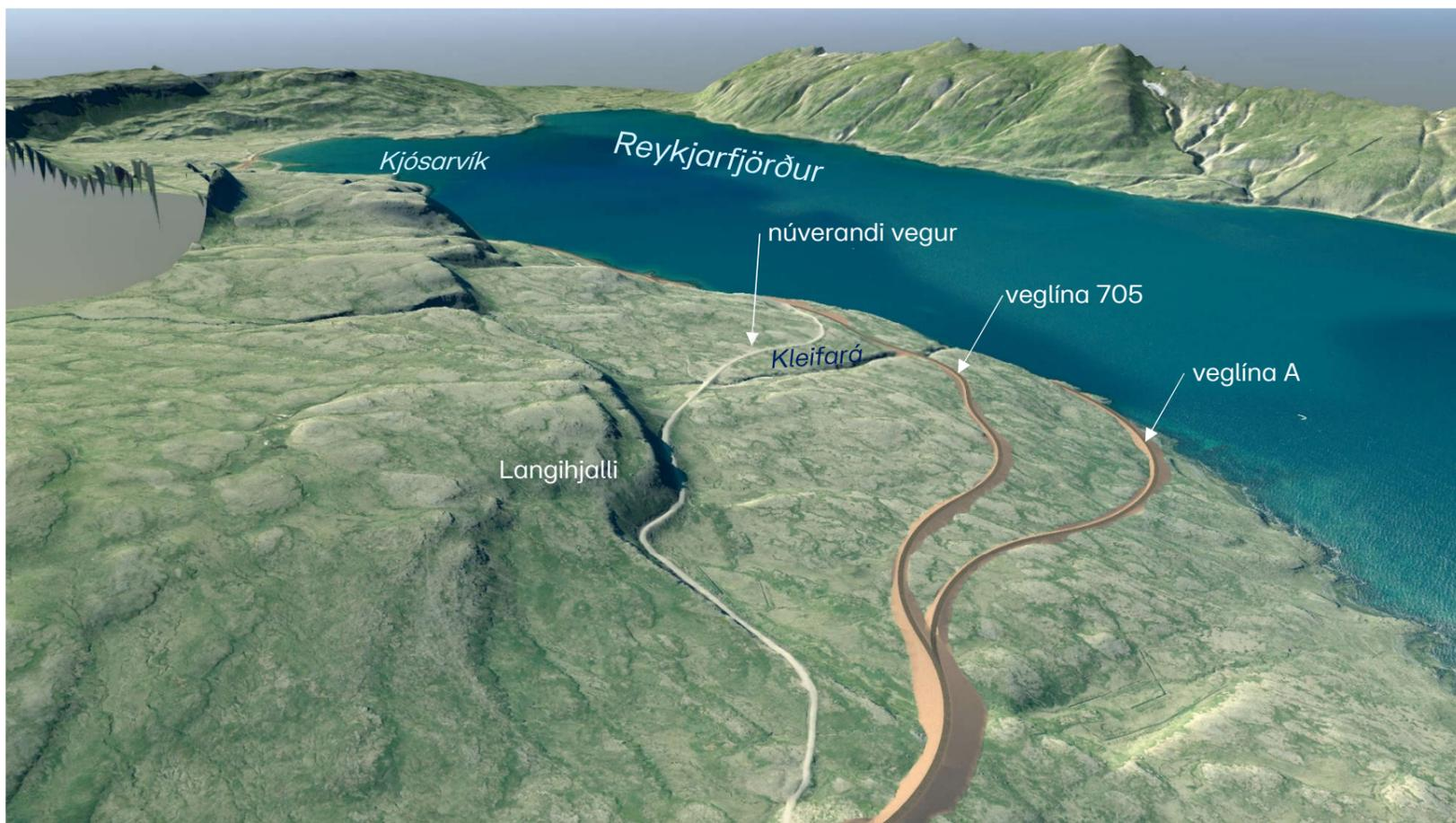
↑ Mynd 22

Nýr vegur í Kúvíkurdal, veglínur A og 705. Þrívíddarmynd: MÓA/VG.



↑ Mynd 23

Nýr vegur í Kúvíkurdal, veglína A. Þrívíddarmynd: MÓA/VG.



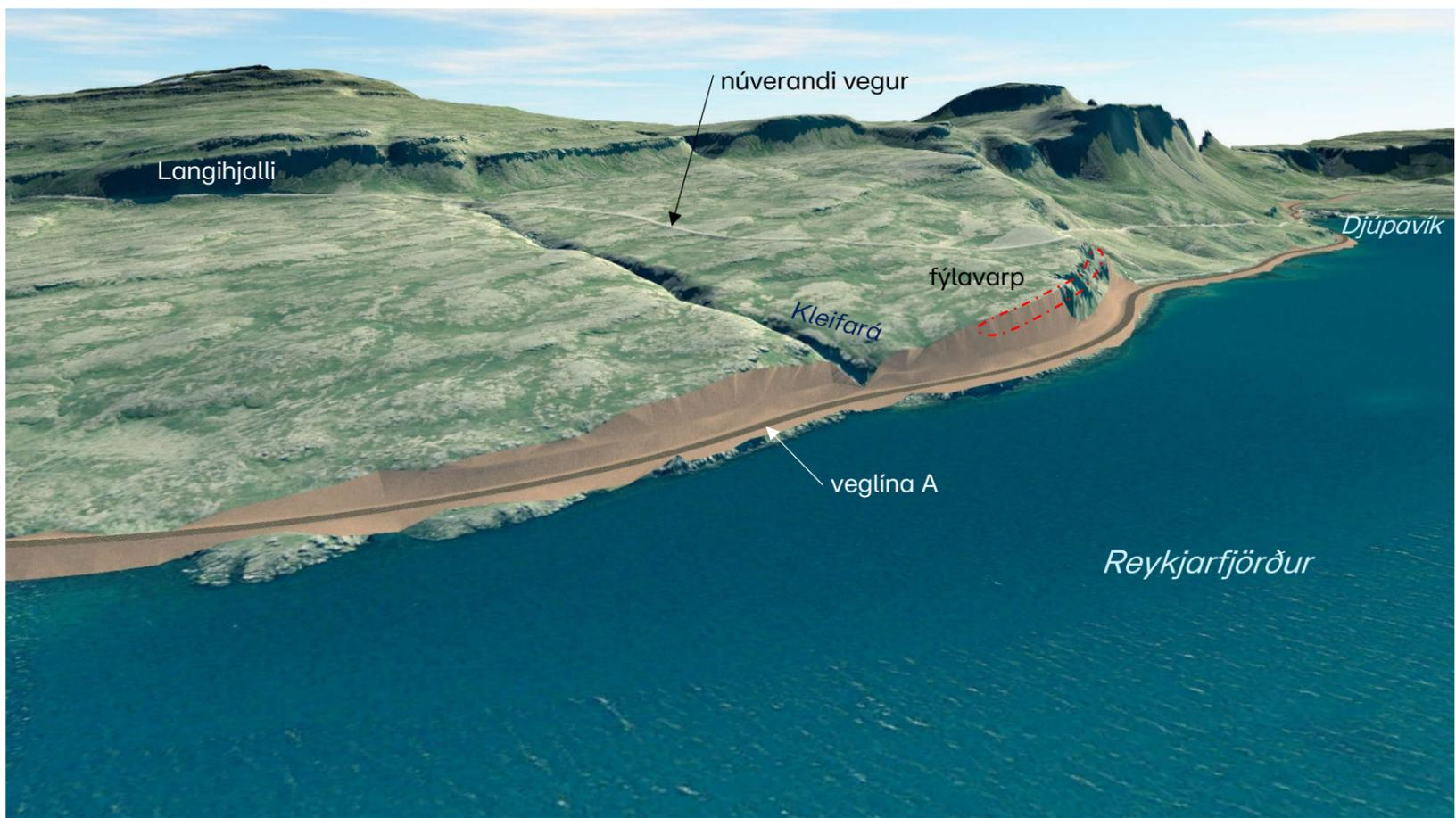
↑ Mynd 24

Nýr vegur í Reykjarfirði, veglínur A og 705. Þrívíddarmynd: MÓA/VG.



↑ Mynd 25

Nýr vegur í Reykjarfirði, veglínur A og 705. Þrívíddarmynd: MÓA/VG.



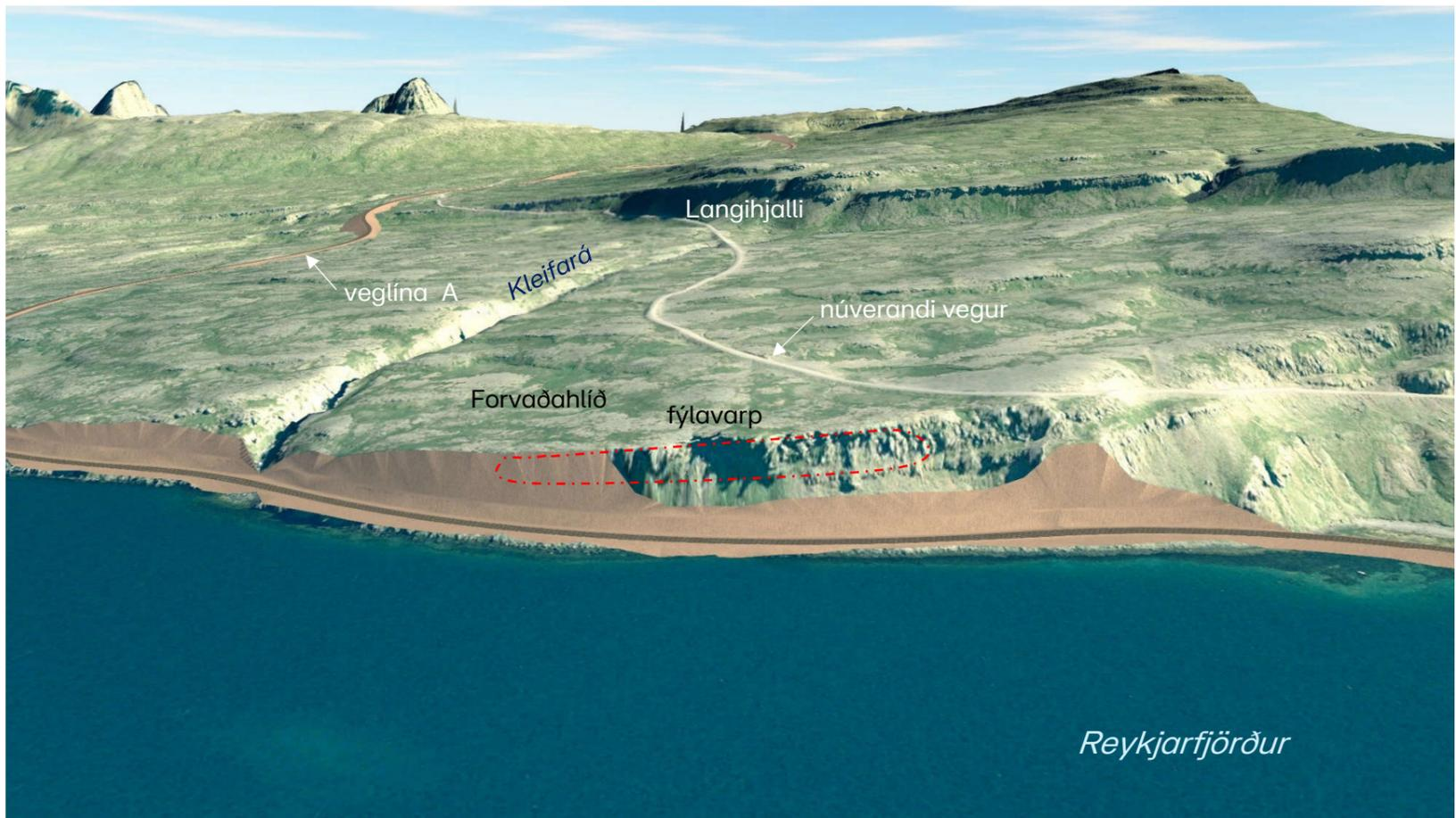
↑ Mynd 26

Veglína A í Reykjarfirði, skering í sjávarhamra, ásjúnd úr lofti utan af sjó. Þrívíddarmynd: MÓA/VG.



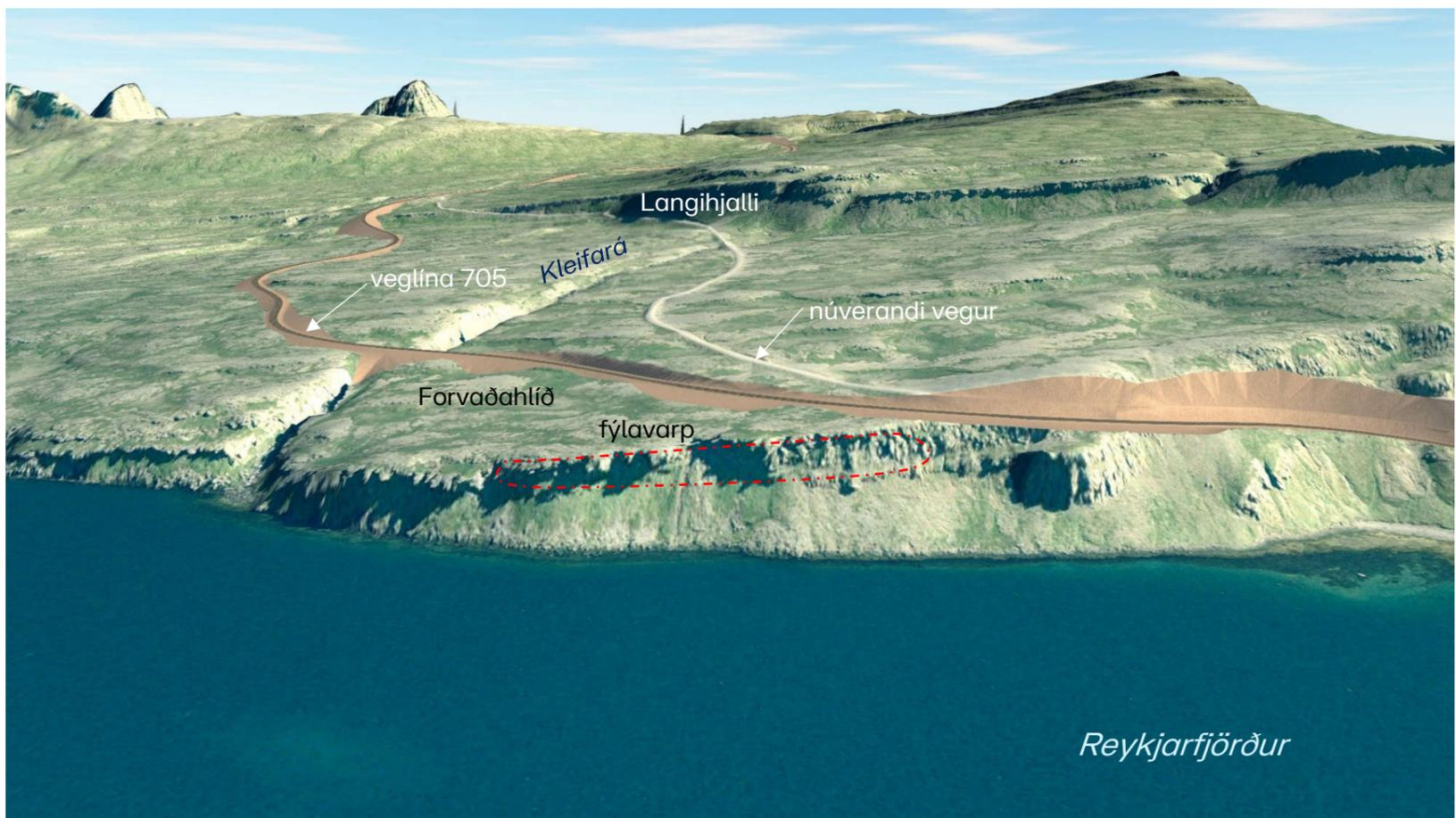
↑ Mynd 27

Veglína 705 í Reykjarfirði, ásjúnd úr lofti utan af sjó. Þrívíddarmynd: MÓA/VG.



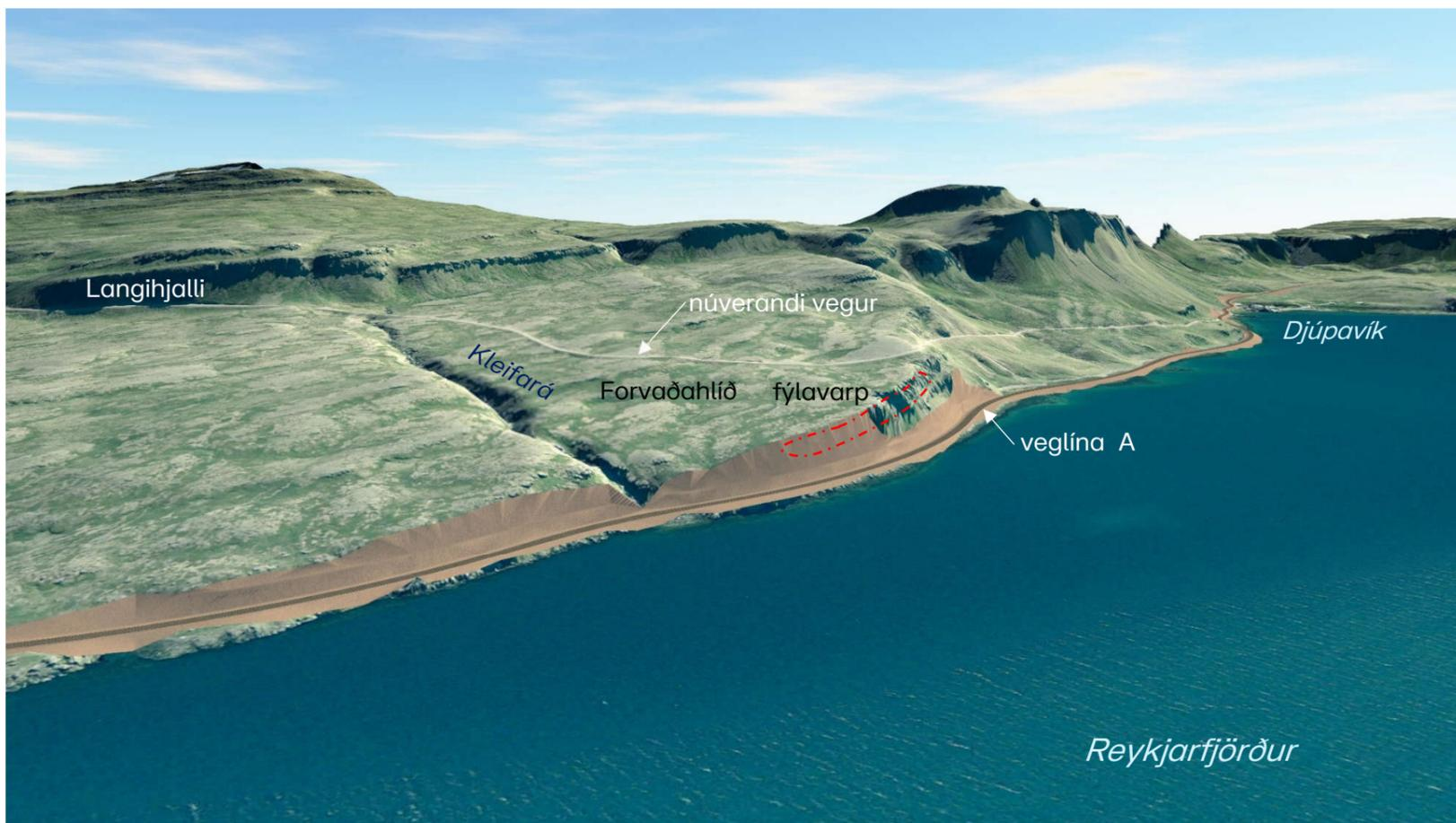
↑ Mynd 28

Veglína A í Reykjarfirði, ásynd úr lofti utan af sjó. Þrívíddarmynd: MÓA/VG.



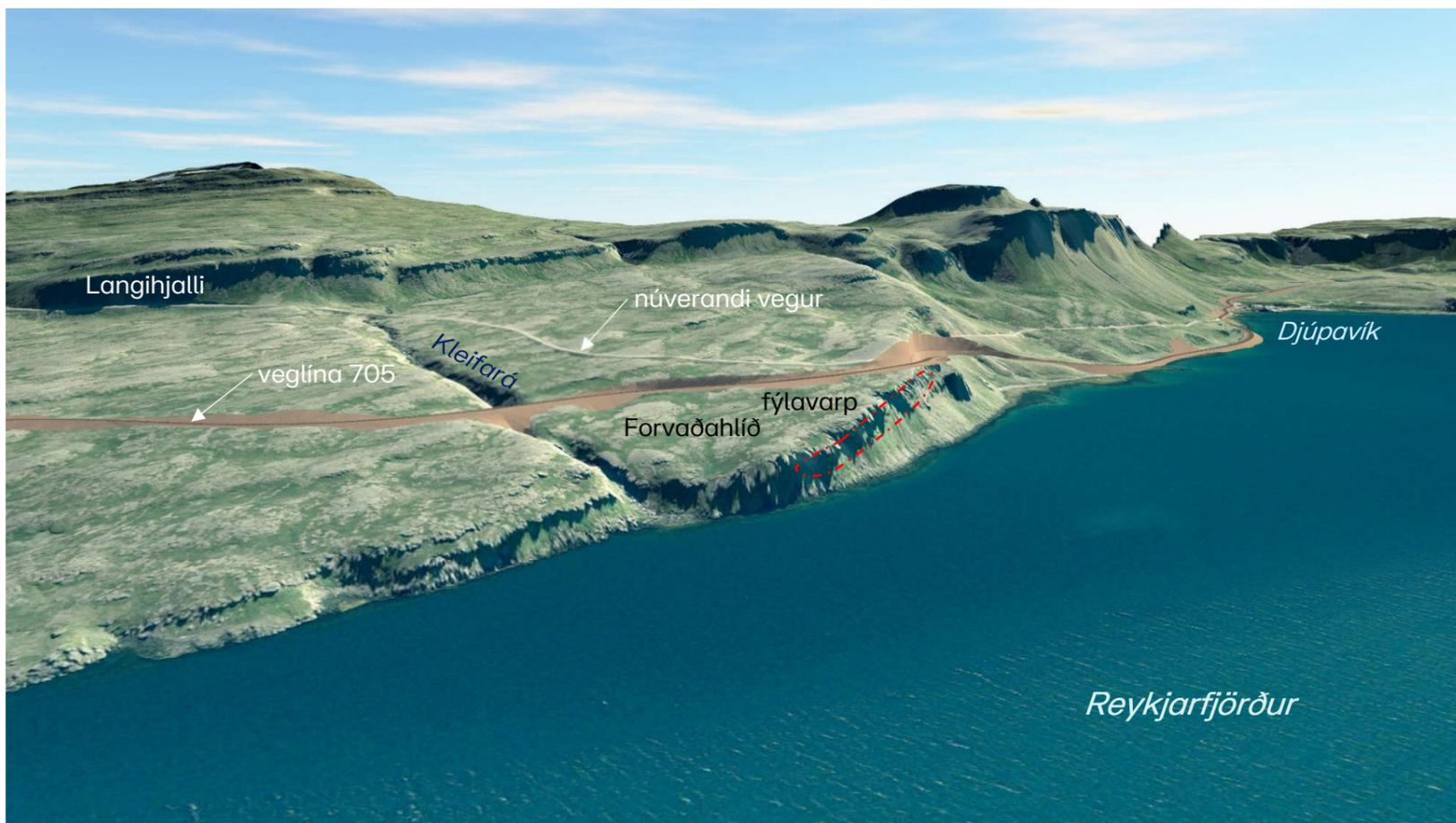
↑ Mynd 29

Veglína 705 í Reykjarfirði, ásynd úr lofti utan af sjó. Þrívíddarmynd: MÓA/VG.



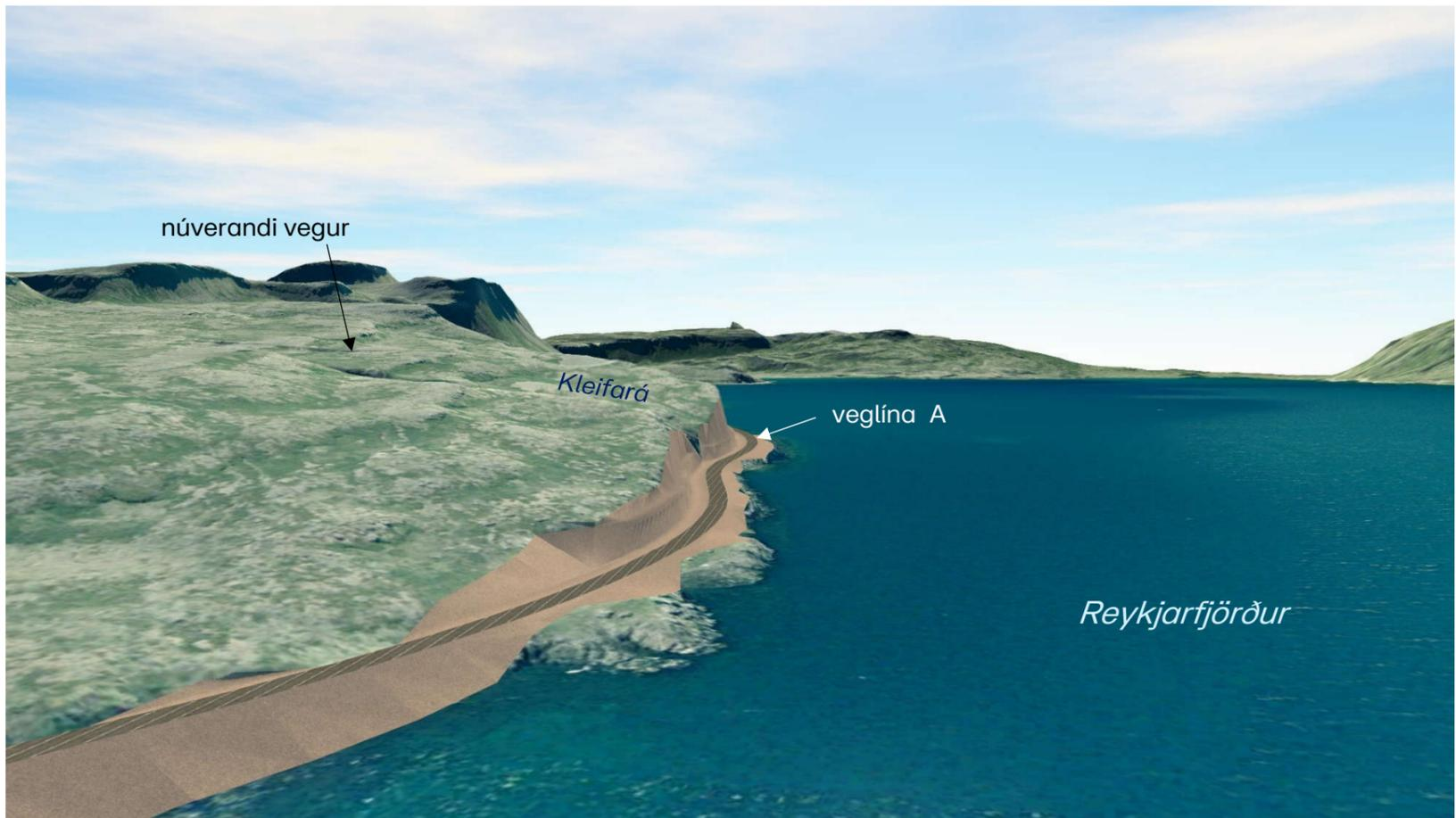
↑ Mynd 30

Veglína A í Reykjarfirði, ásýnd úr lofti utan af sjó. Þrívíddarmynd: MÓA/VG.




↑ Mynd 31

Veglína 705 í Reykjarfirði, ásýnd úr lofti utan af sjó. Þrívíddarmynd: MÓA/VG.



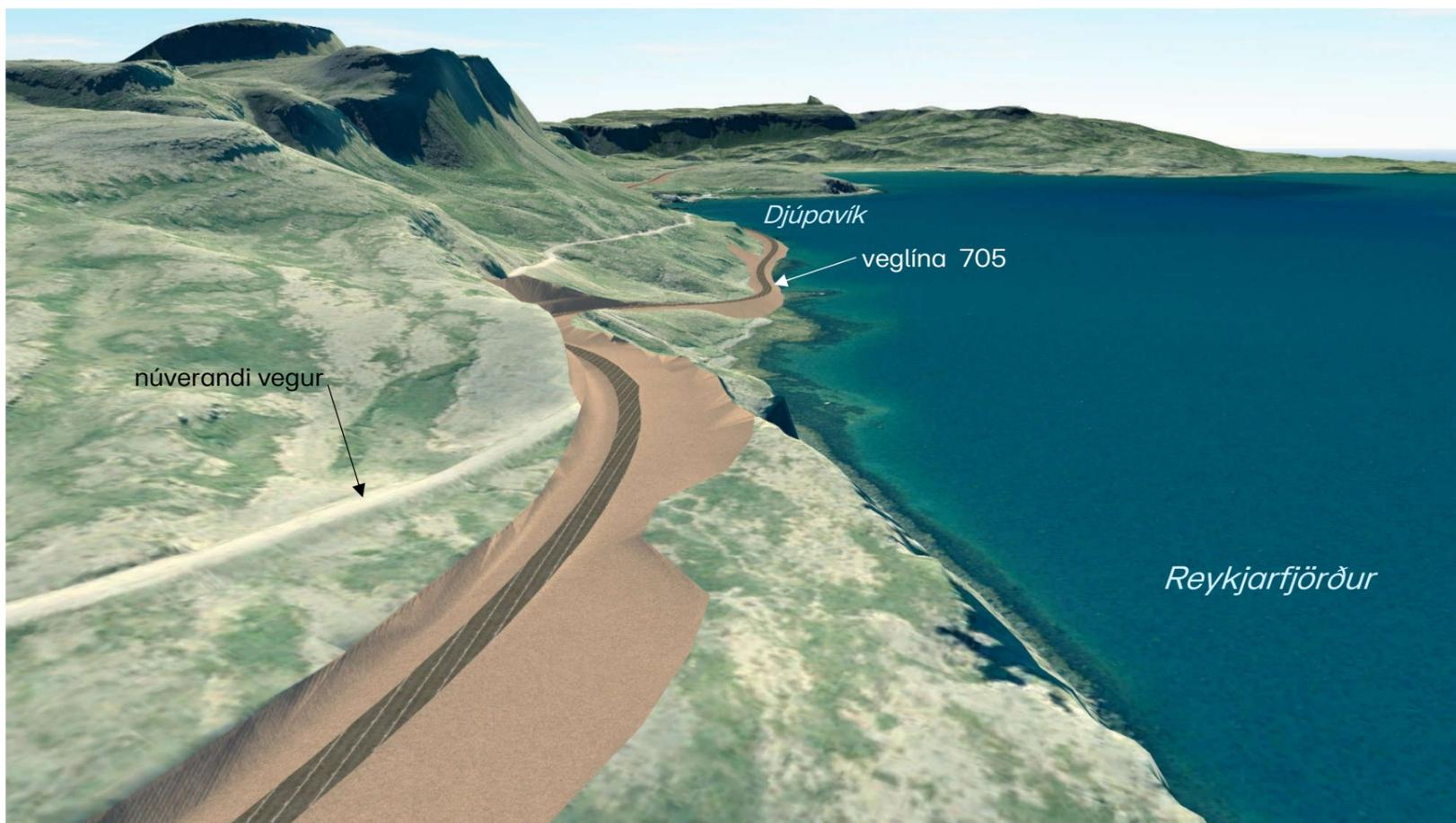
↑ Mynd 32

Veglína A í Reykjarfirði, ásýnd úr lofti. Skering í sjávarhömrum. Prívíddarmynd: MÓA/VG.



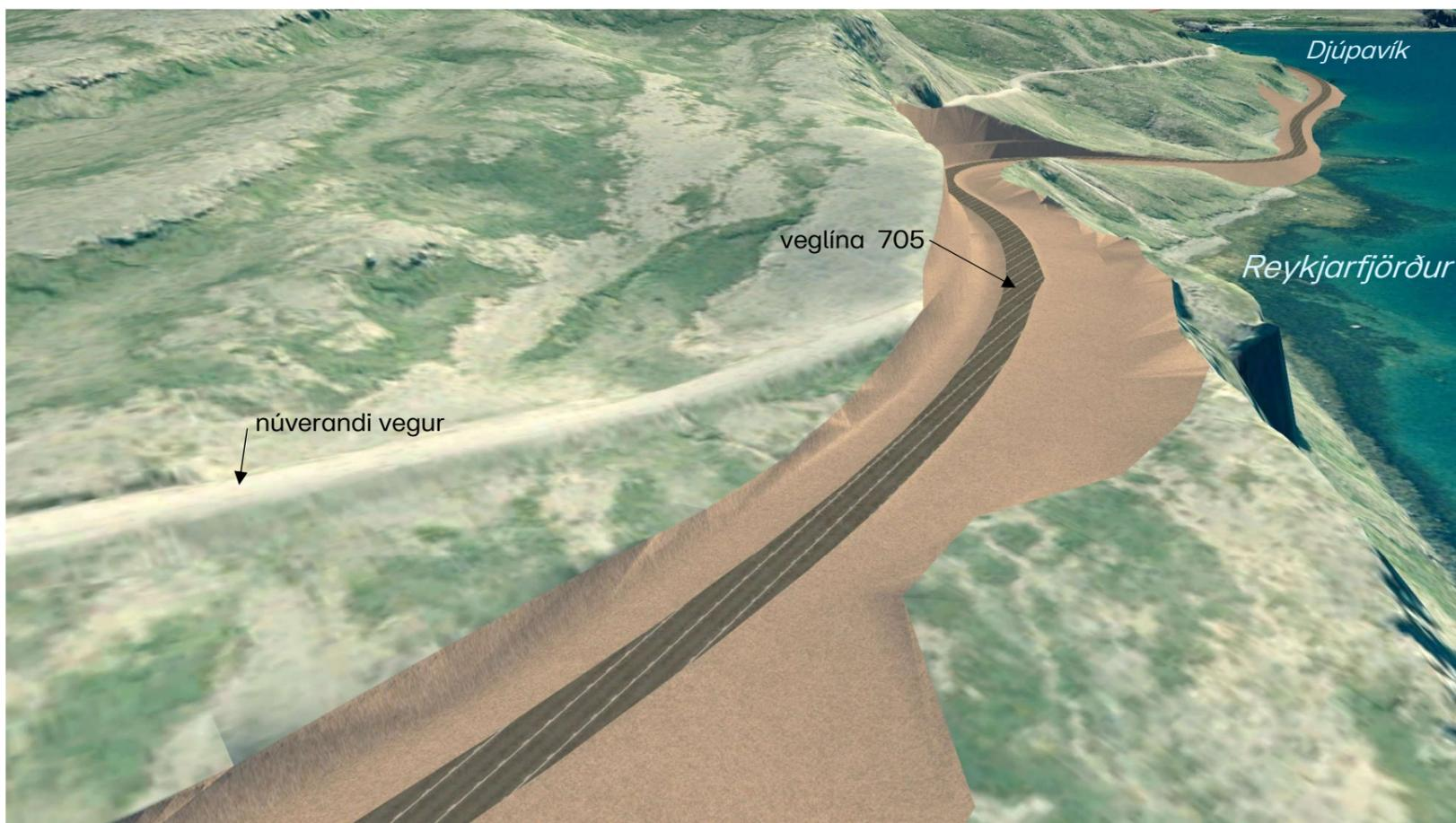
↑ Mynd 33

Veglína A í Reykjarfirði, ásýnd úr lofti. Skering í sjávarhömrum. Prívíddarmynd: MÓA/VG.




↑ Mynd 34

Veglína 705 í Reykjarfirði, ásýnd úr lofti. Skering í klappir. Þrívíddarmynd: MÓA/VG.



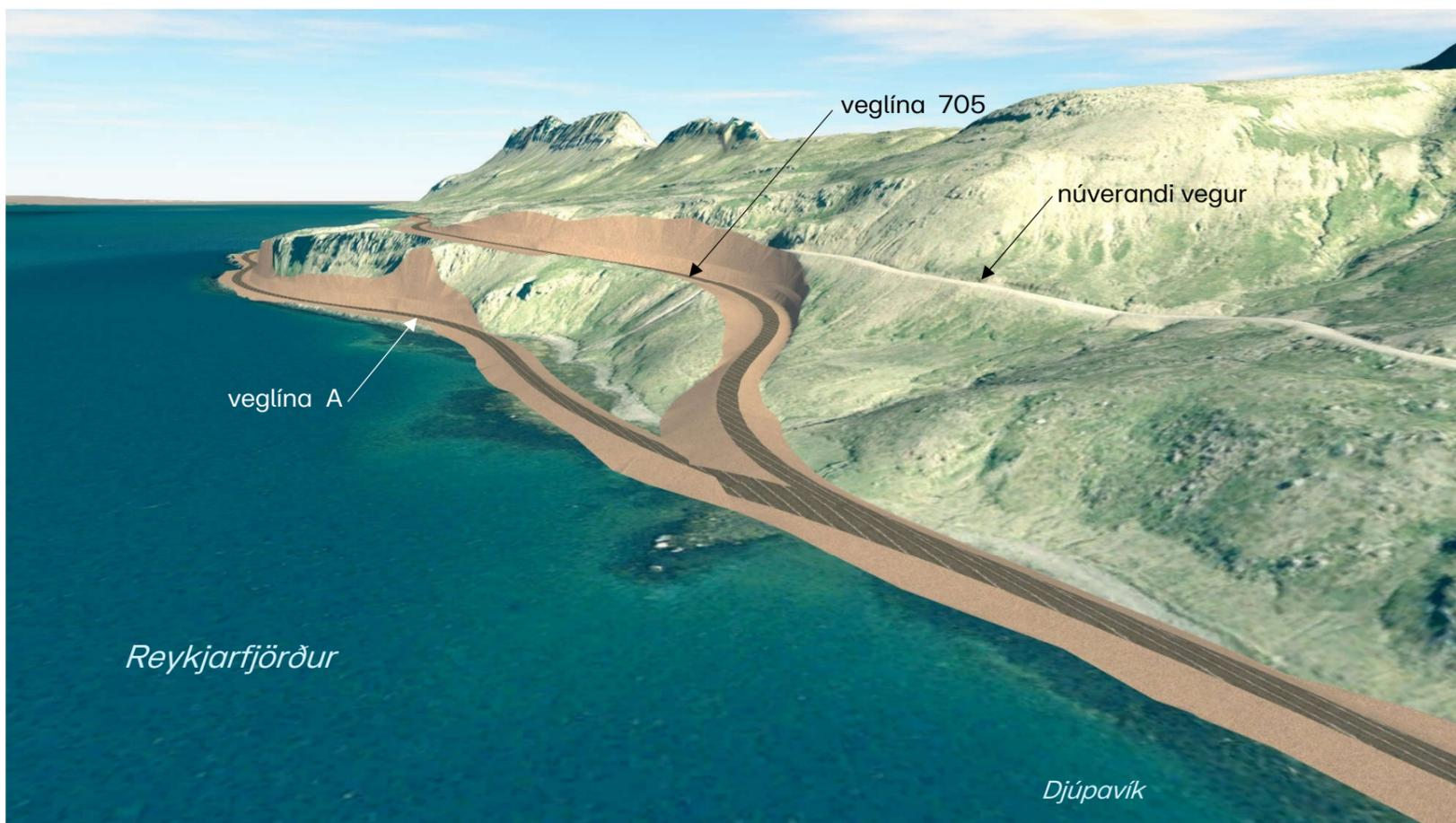
↑ Mynd 35

Veglína 705 í Reykjarfirði, ásýnd úr lofti. Skering í klappir. Þrívíddarmynd: MÓA/VG.




↑ Mynd 36

Veglína 705 í Reykjarfirði, ásýnd úr lofti. Skering í klappir. Þrívíddarmynd: MÓA/VG.



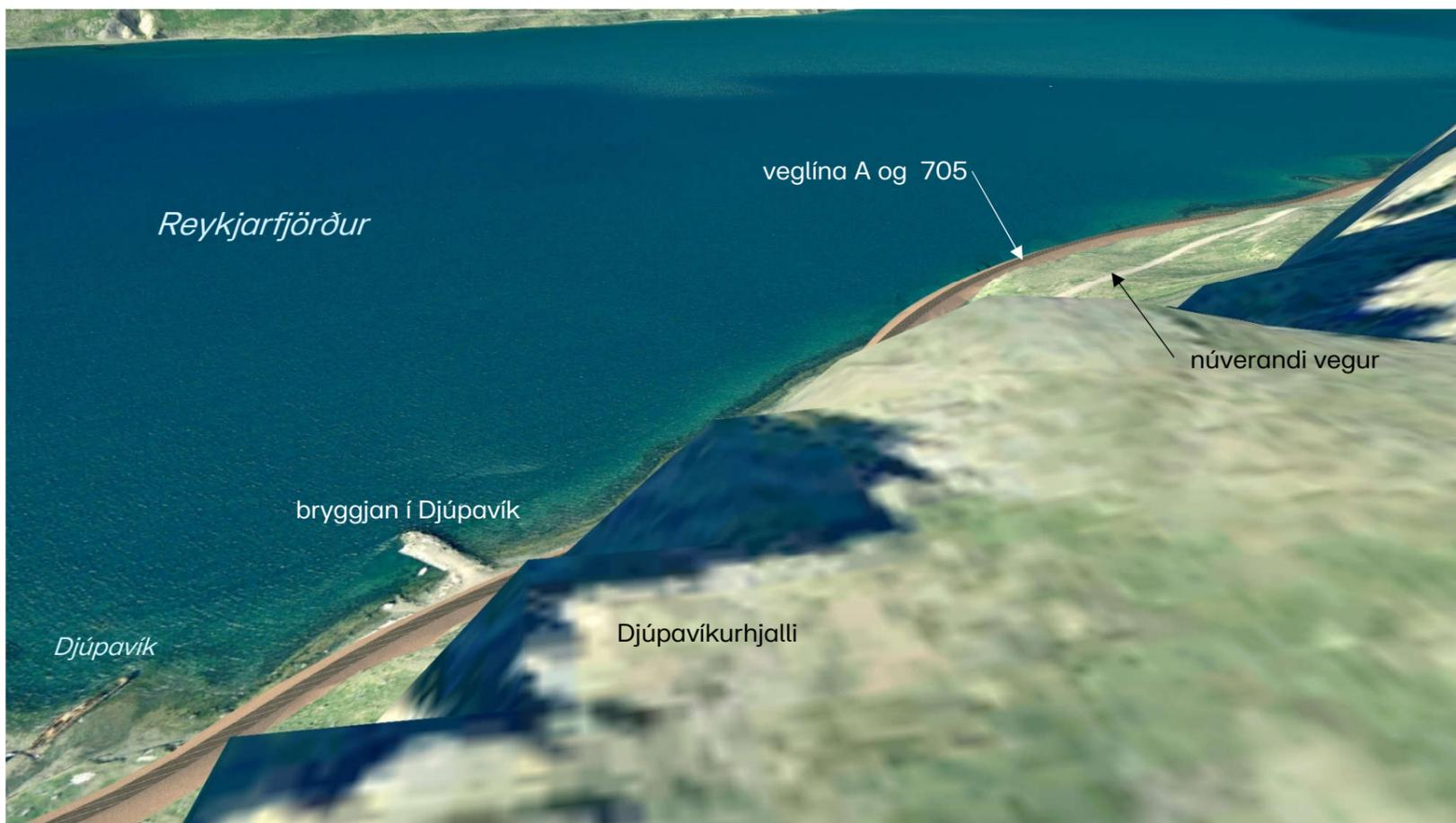
↑ Mynd 37

Veglínur A og 705 í Reykjarfirði, ásýnd úr lofti, horft út fjörðinn. Þrívíddarmynd: MÓA/VG.



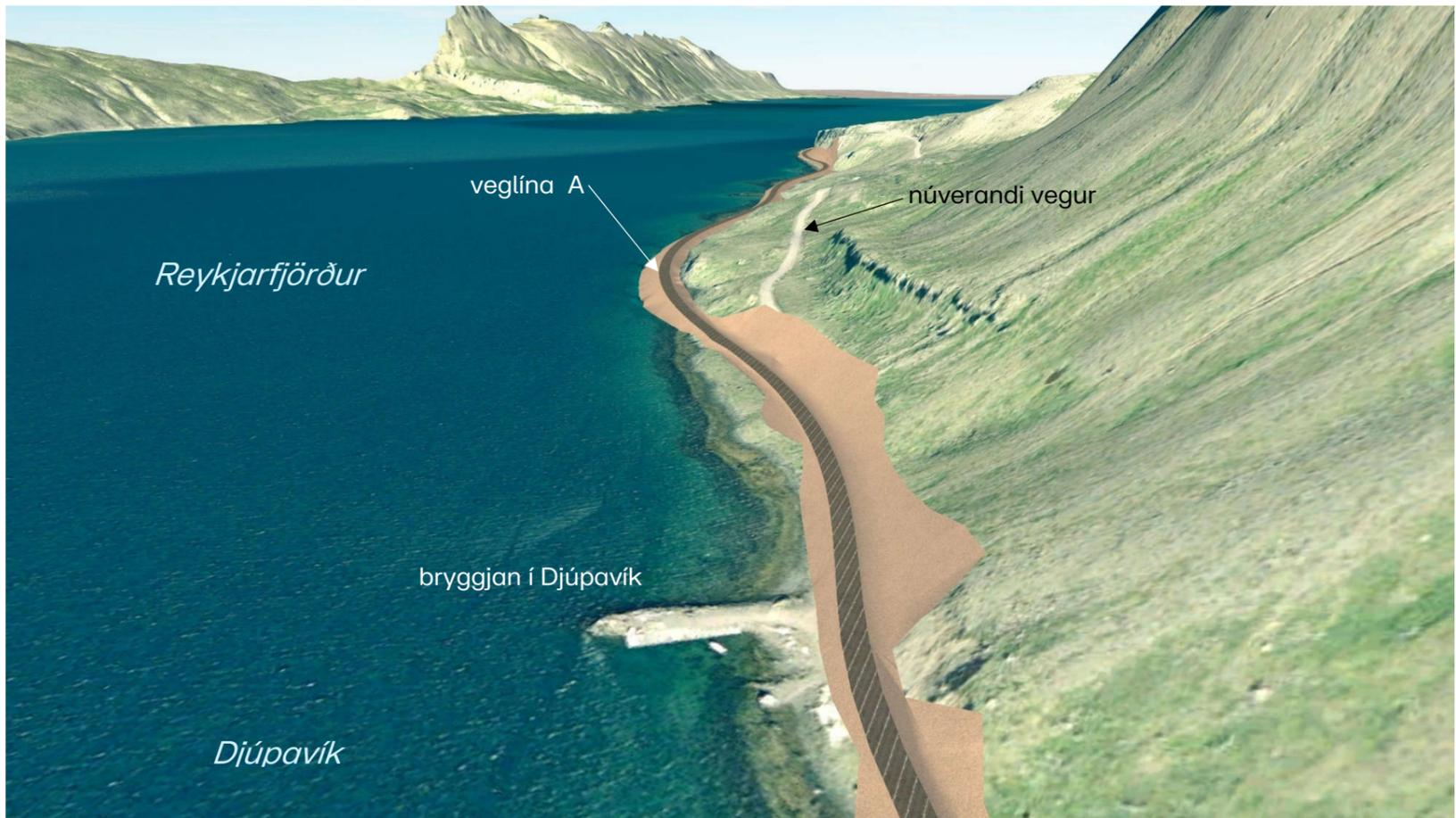
↑ Mynd 38

Veglína A, ásýnd út lofti, horft út fjörðinn í skeringu í sjávarhamra þar sem er fýlavarp. Þrívíddarmynd: MÓA/VG.



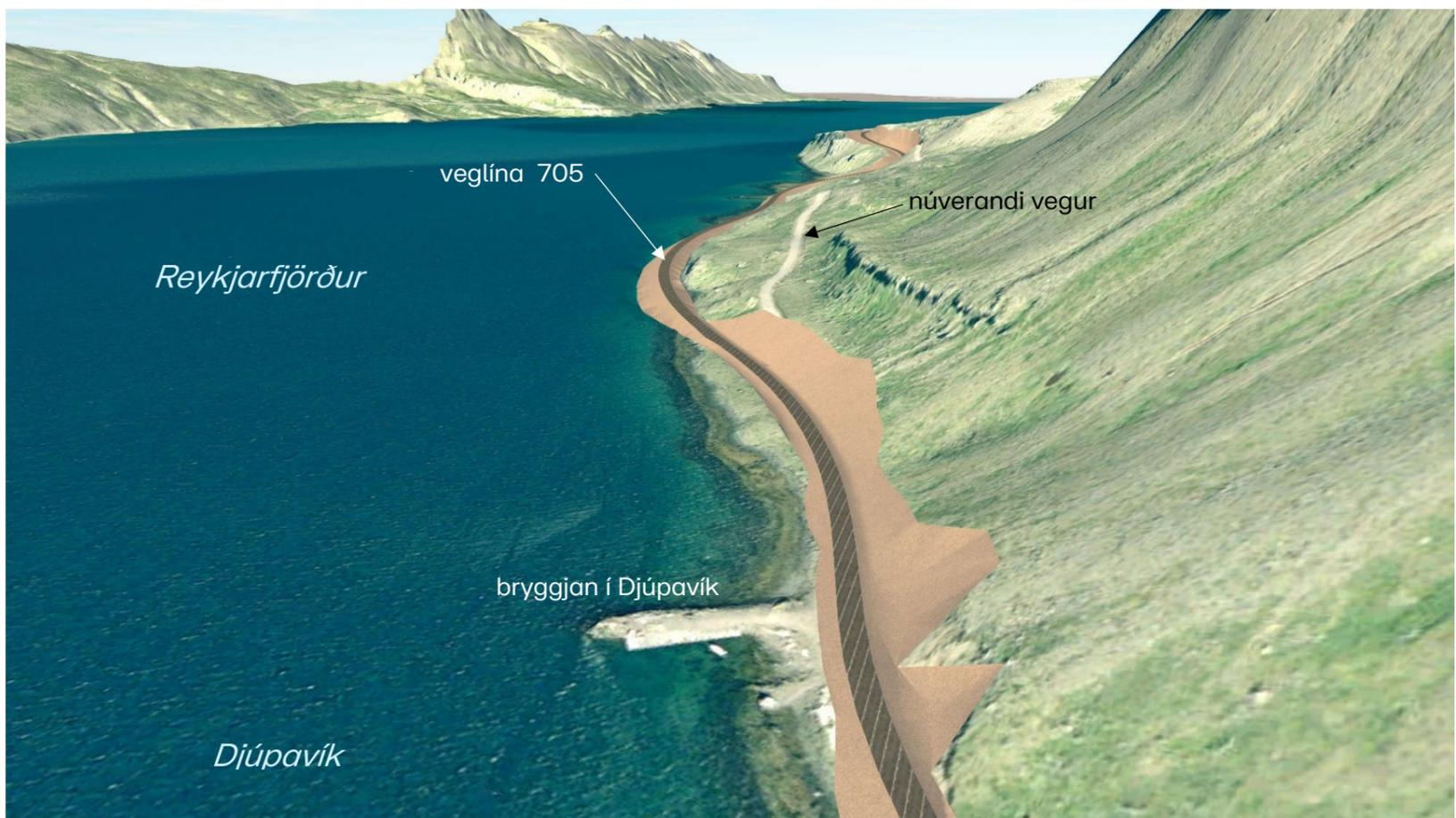
↑ Mynd 39

Sjónarhorn frá gönguleið uppi á Djúpavíkurhjalla, horft út fjörðinn. Þrívíddarmynd: MÓA/VG.



↑ Mynd 41

Veglína A í Reykjarfirði, ásýnd úr lofti ofan Djúpavíkur, horft út fjörðinn. Þrívíddarmynd: MÓA/VG.



↑ Mynd 42

Veglína 705 í Reykjarfirði, ásýnd úr lofti ofan Djúpavíkur, horft út fjörðinn. Þrívíddarmynd: MÓA/VG.



↑ Mynd 43

Nýr vegur í Reykjarfirði, ásýnd úr lofti ofan Djúpavíkurbjörgu, horft inn fjörðinn. Þrívíddarmynd: MÓA/VG.